నెంరిఘిక్ చెంద్రీమీ 10వ తరగతి మాదిరి యూనిట్ ప్రశ్నా పత్రము (తెలుగు మీడియం)

ົ	
2	

క్రమ	(పశ్నలు−రకములు	ప్రశ్నల	మార్కులు	శాతము
సంఖ్య		సంఖ్య		
1.	వ్యాసరూప (పశ్నలు	3	12	48
2.	సంక్షిప్త సమాధాన (పశ్నలు	3	6	24
3.	అతి లఘు సమాధాన (పశ్నలు	3	3	12
4.	లక్ష్యాత్మక (పశ్నలు	8	4	16
	మొత్తం	17	25	100

2. ప్రశ్నల భారత్వ పట్టిక

(కమ సంఖ్య	విద్యా (పమాణములు	[పశ్నల సంఖ్య	మార్కులు	శాతము
1.	విషయ అవగాహన	9	10	40
2.	పాఠ్యాంశమును చదివి,			
	అర్థం చేసుకొని వ్యాఖ్యానించటం	2	$2^{1/_{2}}$	10
3	సమాచార నైపుణ్యాలు	1	4	16
4	సమకాలీన అంశాలపై			
	(పతి స్పందన – (పశ్నించుట	3	$2^{1/2}$	10
5	పట నైపుణ్యాలు	1	4	16
6	పశంస−సున్నితత్వము	1	2	08
	మొత్తము	17	25	100

1. విద్యా ప్రమాణాల భారత్వ పట్టిక

తరగతి : 10 వ

విషయం : సాంఘిక శాస్త్రము

మాదిరి యూనిట్ (పశ్నా పత్రము

3. విషయ భారత్వ పట్టిక

క్రమ సంఖ్య	విషయము	ట్రశ్నల సంఖ్య	మార్కులు	శాతము
1.	భారతదేశ శీతోష్టస్థితి	5	71/2	30
2.	భారతదేశ నదులు, నీటి వనరులు	5	41/2	18
3.	ట్రపంచ యుద్ధాల మధ్య ప్రపంచం (1900−1950) (భాగం−2)	6	9	36
4.	పట నైపుణ్యాలు	1	4	16
	మొత్తం	17	25	100

4. కఠినత్వ భారత్వ పట్టిక

(కమ సంఖ్య	కఠినత్వపు స్థాయి	زపశ్నల సంఖ్య	మార్కులు	శాతము
1.	కఠిన ప్రశ్నలు	4	4	16
2.	సాధారణ ప్రశ్నలు	6	14	56
3.	సులభ (పశ్నలు	7	7	28
	మొత్తం	17	25	100

మాదిరి యూనిట్ (పశ్నాప(తము – బ్లూ (పింట్

తరగతి : 10 వ

విషయము: సాంఘిక శాస్త్రము

		విద్యా (ప్రమాణాలు								9																		
క్రమ సంఖ్య	పాఠ్యాంశములు	విష	యా	వగా	హన			.అ.శె నించ			సమ	ాచార గాచార ణ్యాల	5	2.5	ర.అం	ం.(ప ంచుక	ພ	పట	ం నైష	ງສາ	్యలు	~~~~~~~~~~~~~~~~~~~~~~~~~~~~~~~~~~~~~~~	ప్రశం సిన్ని శ	ంస− తత్వ	0	သာဖွံ့ဝ ပြံဆို့မာ	သာမွှင် သာလ်ာ့မာ	శాతము
.9		Ε	S	V	0	Ε	S	V	0	Ε	S	V	0	Ε	S	V	0	Ε	S	V	0	Ε	S	V	0		70	
1	భారతదేశ శీతోష్ణస్థితి		1 (2)		2 (½)				1 (½)	1 (4)																5	7½	30
2	భారతదేశ నదులు, నీటి వనరులు				2 (½)											1 (1)							1 (2)			5	4½	18
3	(పపంచ యుద్ధాల మధ్య (పపంచం (1900-1950) భాగం-2	1 (4)		1 (1)	2 (½)		1 (2)									1 (1)										6	9	36
4																		1 (4)								1	4	16
	మొత్తం ప్రశ్నలు	1	1	1	6		1		1	1						2	1	1					1			17	25	100
	మొత్తం మార్కులు	4	2	1	3		2		1⁄2	4						2	1/2	4					2				25	
	శాతము		Z	10			1	10			1	6			1	0			1	6			8	8			100	

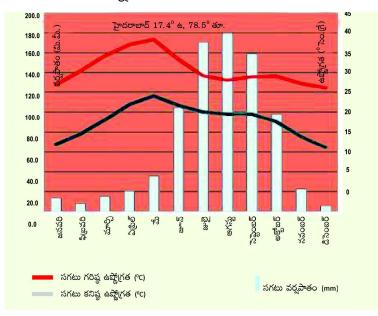
(కమ సంఖ్య	పాఠ్యాంశము	ట్రశ్న రకము	విద్యా (ప్రమాణము	కఠిన స్థాయి	్రపశ్న మార్కులు	ట్రశ్న సంఖ్య
1	భారతదేశ శీతోష్ణస్థితి	సంక్షిప్త	వి.అ.	సాధారణ	2	1
2	భారతదేశ నదులు,నీటి వనరులు	సంక్షిప్త	(ప్ర.సు.	సాధారణ	2	2
3	ట్రపంచయుద్ధాల మధ్య	సంక్షిప్త	పా.చ.వి.	కఠిన	2	3
4	ట్రపంచయుద్ధాల మధ్య	అతిలఘు	వి.అ.	సాధారణ	1	4
5	ట్రపంచయుద్ధాల మధ్య	అతిలఘు	స.అం.ట్ర.	సాధారణ	1	5
6	భారతదేశ నదులు,నీటి వనరులు	అతిలఘు	స.అం.ట్ర.	కఠిన	1	6
7	ట్రపంచయుద్ధాల మధ్య	వ్యాసరూప	వి.అ.	సాదారణ	4	7
8	భారతదేశ–శీతోష్ణస్థితి	వ్యాసరూప	ಗ್ನಾ ಸ್.	సులభ	4	8
9	భారతదేశ–శీతోష్ణస్థితి	వ్యాసరూప	าว เว	సాధారణ	4	9
10	భారతదేశ–శీతోష్ణస్థితి	లక్ష్యాత్మక	බ.ම.	కరిన	1/2	10
11	భారతదేశ నదులు,నీటి వనరులు	లక్ష్యాత్మక	వి.అ.	సులభ	1/2	11
12	భారతదేశ–శీతోష్ణస్థితి	లక్ష్యాత్మక	పా.చ.వి.	సులభ	1/2	12
13	భారతదేశ నదులు,నీటి వనరులు	లక్ష్యాత్మక	స.అం.ట్ర.	కఠిన	1/2	13
14	భారతదేశ–శీతోష్ణస్థితి	లక్ష్యాత్మక	వి.అ.	సులభ	1/2	14
15	ట్రపంచయుద్ధాల మధ్య	లక్ష్యాత్మక	వి.అ.	సులభ	1/2	15
16	భారతదేశ నదులు,నీటి వనరులు	లక్ష్యాత్మక	వి.అ.	సులభ	1/2	16
17	(పపంచయుద్ధాల మధ్య	లక్ష్యాత్మక	వి.అ.	సులభ	1/2	17

యూనిట్ (పశ్నా పత్రపు విషయవారీ విశ్లేషణ

మాదిరి యూనిట్ ప్రశ్నా పత్రము

విషయము : సాంఘిక శాస్త్రము	తరగతి : 10 వ
సమయం : 1 గంగ	మార్కులు : 25

- I. క్రింది ప్రశ్నలకు సరియైన సమాధానములను 4 లేదా 5 వాక్యములలో రాయండి. 3 imes 2 = 6
- అడవుల నరికివేత పర్యావరణానికి హాని కల్గిస్తుందని మీరు భావిస్తున్నారా? మీ ప్రాంతంలో అడవులు లేక పోయినాసరే చెట్ల విషయంలో ఏం జరుగుతోంది ?
- 2. నీటి పరిరక్షణకు సంబంధించి మీ ప్రాంతంలో ప్రజలకు అవగాహన కర్గించడానికి ఏవైనా నాలుగు నినాదాలు తయారు చేయండి ?
- 3. కింది విషయం చదివి సమాధానములను రాయండి. " రష్యా విప్లవం వల్ల ఫ్యూడల్ భూస్వాములు, రాజులు, పెట్టుబడి దారులు వంటి దోపిడి దారులు లేని దేశంగా నిర్మించడానికి ఒక బృహత్కార్యక్రమం (పారంభమైంది" రష్యా విప్లవం తరువాత ప్రభుత్వము భూస్వాముల మరియు పెట్టుబడి దారుల ఆస్తిని స్వాధీనం చేసుకోవటంపై నీ అభి(పాయం ఏమిటి ?
- II. క్రింది ప్రశ్నలకు సమాధానములను ఒకటి లేదా రెండు వాక్యములలో రాయండి.3 imes 1 = 3
- 4. కనీస మద్దతు ధర అంటే ఏమిటి? రైతులు దీనిని ఎందుకు ఆశిస్తారు?
- స్త్రీలకు కూడా పురుషులతో సమానంగా హక్కులు ఉన్నాయని నిరూపించాలంటే అనుసరించదగిన కార్యక్రమాలను సూచించండి.
- 6. భూగర్భ జల వనరుల వినియోగం పై పరిమితులు అవసరమా ? ఏవైనా రెండు కారణాలు రాయండి ?
- III. క్రింద ఇవ్వబడిన ప్రశ్నలకు 10-15 వాక్యాలలో సమాధామివ్వండి. 3×4=12
- తీవ్ర ఆర్ధికమాంద్యం అంటే ఏమిటి? ఒక దేశం దీనిని ఎదుర్కోవాలంటే ఏమేమి చేయాలో జర్మనీ ఉదంతాన్ని దృష్టిలో ఉంచుకొని వివరించండి.
- 8. కింది క్లైమోగ్రాఫ్లను పరిశీరించి ప్రశ్నలకు జవాబులు రాయండి:



(i) ఏ నెలలో అత్యధిక వర్షపాతం నమోదయ్యింది? (ii) ఏ నెలలలో అత్యల్ప, అత్యధిక ఉష్ణోగ్రతలు నమోదయ్యాయి? (iii) జూన్, అక్టోబర్ల మధ్య గరిష్ఠ వర్షపాతం ఎందుకు సంభవిస్తుంది? (iv) మార్చి, మే నెలల మధ్య అత్యధిక ఉష్ణోగత ఎందుకు ఉంటుంది? 9. క్రింద ఇవ్వబడిన అంశాలను భారతదేశ పటంలో గుర్తించండి. ఎ) నైఋతి ఋతుపవనాలు మొదటగా (ప్రవేశించే రాష్ట్రం. బి) గోదావరి నదీ ప్రవాహం. సి) అలహాబాదు. డి) 82½° తూర్పు రేఖాంశము. IV. సరియైన సమాధానమును ఎంపిక చేసుకొని కుండలిలో వ్రాయండి. 8 × ½= 4 10. అల్ప పీడన ప్రాంతం అనగా () (A) గాలివేడెక్కి పైకి వెళ్లే ప్రాంతం (B) అధిక ఉష్ణోగత వల్ల మొత్తం ప్రాంతానికి గాలి వ్యాప్తి చెందటం (C) వర్ష పాతం లేని శుష్మప్రాంతం (D) అత్యధిక వర్ష పాతం గల ప్రాంతం 11. చంబల్, సింధ్, చెట్వా, కెన్, సోన్ నదులు ఈ నదీ పరివాహక వ్యవస్థకు చెందినవి. () (A) సింధు (B) బ్రహ్మపుత్ర (C) റ്റന്ന (D) యమున 12. "ఉష్ణప్రాంతాలు భూమధ్యరేఖకు దగ్గరగా ఉన్నవి. ధృవప్రాంతాలు, ధృవాలకు దగ్గరగా ఉన్నవి". కింద ఇవ్వబడిన ఏ ప్రాంతాలలో అన్నింటికన్నా ఎక్కువ ఉష్ణోగత ఉంటుంది ? () (A) ధృవ (పాంతాలు (B) భూమధ్య రేఖకు దగ్గరగా ఉండే ప్రాంతాలు (C) సమశీతోష్ణ మండల ప్రాంతాలు (D) భూమధ్య రేఖకు దూరంగా ఉండే ప్రాంతాలు 13. గృహ అవసరాలకు 5% నీటిని ఉపయోగిస్తున్నారు. నేటికీ జనాభాలో ఎక్కువమందికి తగినంత నీరు లభించడం లేదు. దీనికి కారణం ? () (A) పరిశ్రమలు ఎక్కువగా నీటిని ఉపయోగించడం (B) మానవులు నీటిని వృధాచేయడం (C) సరైన నీటి యాజమాన్య పద్ధతులు పాటించకపోవడం (D) భూమిపై నీటి వనరులు తక్కువగా ఉండదం.

7

14.నైఋతి ఋతు పవన కాలంలో వర్షచ్ఛాయా (పాంతం	()
(A) ఢిప్లీ		
(B) దక్కన్ పీఠభూమి తూర్పు భాగం		
(C) కాశ్మీరు		
(D) బ్రహ్మపుత్ర లోయ		
15. పెట్టబడి దారులు విశ్వసించేది	()
(A) కార్మికుల హక్కులు		
(B) ప్రజలకు సాంఘిక న్యాయం		
(C) లాభాలు,		
(D) ఆస్తిని (శామికులతో పంచుకోవడం		
16. సాందూర్ ఇనుప ఖనిజ నిల్వలు ఏ నదీ పరివాహక (ప్రాంతములో కలవు	()
(A) గోదావరి		
(B) సింధులోయ		
(C) తుంగభద్ర		
(D) మహానది		
17. 1933లో ఎనేబ్లింగ్ చట్టం జర్మనీలో ఏ పరిణామానికి దారితీసింది	()
(A) స్వతం[తదేశం		
(B) వలస పాలన		
(C) ఆర్థిక విధానం		
(D) నిరంకుశ పాలన		

- 3 -

మాదిరి యూనిట్ పరీక్ష

సమాధాన పత్రాల మూల్యాంకన సూచికలు

I. సంక్షిప్త సమాధాన	ప్రశ్నలు.			3 × 2 = 6
1వ ప్రశ్న :	అటవీ నిర్మూలన గురించి (వాస్తే)	1 మా	
	స్దానిక అంశాల ప్రస్తావన	-	1 మా	
2వ (పశ్న:	లోగో రూపకల్పన	-	1 మా	
	వ్యాఖ్యానం	-	1 మా	
3వ ప్రశ్న:	పరిణామం తెల్పడం	-	1 మా	
	అభిప్రాయం	-	1 మా	
II. లఘు సమాధాన డ్ర	పశ్నలు.			3 × 1 = 3
4వ (పశ్న:	ఒక్కో స్పందనకు /వ్యాఖ్యకు	-	1⁄2 మా (1	మా)
5వ (పశ్న:	ఏవేని 2 కారణాలు	-	1 మా (1⁄2	+ 1/2)
6వ (పశ్న:	ఏవేని 2 పరిమితులు	-	1 మా (1⁄2	+ 1/2)
III. వ్యాసరూప ప్రశ్నం	න :			3 × 4 =12
7వ ప్రశ్న:	ఆర్దిక మాంద్యం – వివరణ	1 మా		
	6 పాయింట్లు 6 × ½ =	3 మా	4 మా	
8వ (పశ్న:	ఒక్కో సమాధానం (4×1=4)	1 మా	4 మా	
9వ ప్రశ్న:	ఒక్కో అంశం పటంలో గుర్తింపు) 1 మా	4 మా (శ	$4 \times 1 = 4)$
IV. బహుకైచ్చిక ప్రశ్న	లు :			$8 \times \frac{1}{2} = 4$

10వ ప్రశ్న	a	1⁄2 మా
11వ ప్రశ్న	c	1⁄2 మా
12వ ప్రశ్న	b	1⁄2 మా
13వ (పశ్న	d	1⁄2 మా
14వ ప్రశ్న	b	1⁄2 మా
15వ (పశ్న	c	1⁄2 మా
16వ ప్రశ్న	c	1⁄2 మా
17వ ప్రశ్న	d	1⁄2 మా

බංද්ාජි තැ්කි්මා

10వ తరగతి

మాదిరి ప్రశ్నా పత్రము పేపర్ – 1 (భూగోళశాస్త్రము & అర్థశాస్త్రము) (తెలుగు మీడియం)

పదవ తరగతి పబ్లిక్ పరీక్ష మాదిరి (పశ్నా పత్రము పేపర్ : 1 (భూగోళశాస్త్రము & అర్థశాస్త్రము)

తరగతి : 10

విషయం : సాంఘిక శాస్త్రము

1. విద్యా ప్రమాణాల	భారత్వ పట్టిక
--------------------	---------------

(కమ సంఖ్య	విద్యా (ప్రమాణములు	(పశ్నల సంఖ్య	మార్కులు	శాతము
1.	విషయ అవగాహన	23	31	40
2.	ఇచ్చిన పాఠ్యాంశమును చదివి			
	అర్దం చేసుకొని విశ్లేషించడం	3	8	10
3	సమాచార నైపుణ్యాలు	8	12	15
4	సమకాలీన అంశాలపై			
	ట్రతి స్పందన	9	8	10
5	పట నైపుణ్యాలు	3	12	15
6	ప్రశంస, సున్నితత్వము	8	8	10
	మొత్తము	54	79	100

2. ప్రశ్నల భారత్వ పట్టిక

క్రమ సంఖ్య	(పశ్నలు−రకములు	(పశ్నల సంఖ్య	మార్కులు	శాతము
1.	వ్యాసరూప (పశ్నలు	8	32	40
2.	సంక్షిప్త సమాధాన (పశ్నలు	8	16	20
3.	అతి లఘు సమాధాన (పశ్నలు	6	6	7.5
4.	లక్ష్యాత్మక ప్రశ్నలు	30	15	19
5.	పటరూప (పశ్నలు	2	10	12.5
	మొత్తం	54	79	100

3. కఠినత్వ భారత్వ పట్టిక

క్రమ సంఖ్య	కఠినత్వపు స్థాయి	ప్రశ్నల సంఖ్య	మార్కులు	శాతము
1.	కఠిన (పశ్నలు	9	15	20
2.	సాధారణ ప్రశ్నలు	27	40	50
3.	సులభ (పశ్నలు	18	24	30
	మొత్తం	54	79	100

4. విషయ భారత్వ పట్టిక

(కమ సంఖ్య	పాఠ్యాంశములు	(పశ్నల సంఖ్య	మార్కులు	శాతము
1.	భారతదేశము–భౌగోళిక స్వరూపములు	6	7	8.90
2.	భారతదేశ శీతోష్ణస్థితి	3	5	6.30
3.	భారతదేశ నదులు నీటి వనరులు	4	7	8.90
4.	(పజలు	3	5	6.30
5.	ప్రజలు నివాస ప్రాంతాలు	6	51/2	7.00
6.	(పజలు వలసలు	6	6	7.60
7.	అభివృద్ధి భావనలు	3	3	3.80
8.	ఉత్పత్తి ఉపాధి	3	3	3.80
9.	రాంపురం : గ్రామ ఆర్థిక వ్యవస్థ	5	8	10.00
10.	[හිත්රඩ්ජර ස	4.	51/2	7.00
11.	ఆహార భద్రత	6	9	11.00
12.	సమానత –సుస్థిర అభివృద్ది	3	5	6.30
13.	పట నైపుణ్యాలు	2	10	12.60
	మొత్తం	54	79	100

తరగతి : 10 వ

మాదిరి పబ్లిక్ పరీక్షా (పశ్నాపత్రము – పేపర్ – 1 – బ్లూ ట్రింట్ విషయము: సాంఘిక శాస్త్రము

		1									σ		122															
124							<u>~ ~</u>		-f)ದ್ಯಾ ವಾಸ				•••							1.4.4	· . ·		0.0	03	2
క్రమ	పార్యాంశములు	పాఠ్యాంశములు		యా	వగాః	హన	ີລ	పా.చ.అ.చే. వ్యాఖ్యానించుట			సమాచార నైపుణ్యాలు		స.అం.(ప. (పర్నించుట		,	పట నైపుణ్యాలు		ಲು	[పశంస− సున్నితత్వం		•	<u>သီဗန</u> ္မဝ (သိန္ရင်္	JIN ရွိဝ သာလ်ဖူ့မာ	శాతము				
స౦ఖ్య	•	Ε	S	V	0	Ε	<u>ي، ا</u>	V	0	E	S	ຍ V	0				0	Ε	S	V	0	E	S	ر ا	0	աւջ	ន អ្ន	હે
1	భారతదేశము – భౌగోళిక స్వరూపములు	1 (4)			2 (½)							1 (1)					1 (½)								1 (½)	6	7	8.9
2		1 (4)			1 (½)								1 (½)													3	5	6.3
3	భారతదేశ నదులు నీటి వనరులు		1 (2)		1 (½)								1 (½)	1 (4)												4	7	8.9
4	డుజలు				1 (½)					1 (4)							1 (½)									3	5	6.3
5	(పజలు నివాస (పాంతాలు			1 (1)	2 (½)		1 (2)					1 (1)					1 (½)									6	5½	7
6	(పజలు వలసలు				1 (½)		1 (2)						1 (½)				1 (½)						1 (2)		1 (½)	6	6	7.6
	పట నైపుణ్యాలు																	1 (5)								1	5	6.3
7	అభివృద్ధి భావనలు		1 (2)		1 (½)																				1 (½)	3	3	3.8
8	ఉత్పత్తి ఉపాధి		1 (2)		1 (½)												1 (½)									3	3	3.8
9	రాంపురం : గ్రామ ఆర్థిక వ్యవస్థ				1 (½)					1 (4)							1 (½)		1 (2)					1 (1)		5	8	10
10	(పపంచీకరణ	1 (4)			1 (1/2)												1 (½)								1 (½)	4	5½	7
11	ఆహార భద్రత			1 (1)	1 (1/2)	1 (4)											1 (½)						1 (2)	1 (1)		6	9	11
12	సమానత–సుస్థిర అభివృద్ధి	1 (4)			1 (½)								1 (½)													3	5	6.3
	పట నైపుణ్యాలు																	1 (5)								1	5	6.3
	మొత్తం (పశ్నలు	4	3	2	14	1	2			2		2	4	1			8	2	1				2	2	4	54	79	100
	మొత్తం మార్కులు	16	6	2	7	4	4			8		2	2	4			4	10	2				4	2	2		79	
	శాతము		Z	10				10			1	5			1	0			1	5			1	0				100

This Question paper contains 4 Printed Pages.

SOCIAL STUDIES, Paper-I

(Telugu version) Parts A and B

Time : 2 ¹/₂ Hours]

[Maximum Marks : 50

Marks: 35

 $5 \ge 2 = 10$

Instructions :

- 1. Answer the questions under Part-A on a separate answer abook.
- 2. Write the answers to the questions under Part-B on the Question Paper itself and attach it to the answer book of Part-A.
- 3. Attach the given outline Map of the India with the answer book of Part-A.

Part - A

Time : 2 Hours

SECTION - I

- సూచనలు : 1. ప్రతి గ్రూపు నుండి రెండింటికి తక్కువ లేకుండా ఏవైనా ఐదు ప్రశన్లలకు సమాధానాలు రాయండి.
 - 2. ప్రతి ప్రశ్నకు రెండు మార్కులు

GROUP - A

- గోదావరి ఒక ద్వీపకల్ప నది. ఇది తూర్పుకు ప్రవహించి బంగాళాఖాతంలో కలుస్తుంది. ఇలాంటి ద్వీపకల్ప నదుల లక్షణాలను రాయండి.
- "పట్టణీకరణ పెరగడమంటే ప్రజల అవకాశాలు పెరగడం, ఆర్థిక కార్యకలాపాలు పెరగడం వంటివి ఒక్కటే కాదు. దాని వల్ల ఎన్నో సమస్యలు కూడా ఉత్పన్నమవుతాయి."

పట్టణ ప్రజల జీవన పరిస్థితులపైన నీ అభిప్రాయం ఏమిటి ?

3. కింది పేరా చదివి సమాధానం రాయండి.

భారతదేశంలో 2001 జనాభా లెక్కల ప్రకారం 30.7 కోట్ల మంది వలస వెళ్లారు. అనేక కారణాల వలన వలసలు జరగవచ్చు. అదవారిలో వలస వెళ్లదానికి వివాహం ప్రధాన కారణం కాగా, మగ వారిలో ఉపాధి కోసం అన్వేషణ ప్రధాన కారణం. ఉన్న ఊరిలోని ఉపాధి అవకాశాలపై అసంతృప్తి, విద్యకు మెరుగైన అవకాశాలు, వ్యాపారంలో నష్టాలు, కుటుంబ తగాదాలు వంటివి జనగణన సర్వేలో ప్రజల వలసలకు కారణాలుగా పేర్కొన్నారు.

వలసల వలన ఎలాంటి పర్యవసానాలు కలుగుతాయని నీవు భావిస్తున్నావు?

4. పట్టణ ప్రాంతాలలో మురికి వాడలు ఏర్పడకుండా నిరోధించడానికి ఏవైనా నాలుగు పరిష్కారాలు సూచించండి.

GROUP - B

- 5. గ్రామీణ, పట్టణ ప్రాంతాల్లో నివశించే బాలికల లక్ష్యాలు ఒకే విధంగా ఉంటాయా? వారి దృష్టిలో అభివృద్ధి అనే అంశం పట్ల భావనలు విభిన్నంగా ఎందుకు ఉంటాయి?
- 6. సేవారంగం ఇతర రంగాలకంటే ఎలా భిన్నమైనది. కొన్ని ఉదాహరణలతో వివరించండి ?

7. ఆహార భద్రత గురించి మీ ప్రాంత ప్రజలలో అవగాహన కలిగించడానికి ఒక కరపత్రం తయారుచేయాల్సి వచ్చినప్పుడు దానిలో నీవు ఏ ఏ అంశాలు పొందుపరుస్తావు?



8. క్రింద ఇచ్చిన పటాన్ని పరిశీలించి ప్రశ్నలకు సమాధానాలు రాయండి.

- ఎ) జనవరి నెలలో సగటు ఉష్ణోగత 20 డిగ్రీల సెంటీగ్రేడు ఉన్న రాష్ర్రాలు ఏవి?
- బి) ఉత్తర భారత దేశానికి వెళ్లే కొలది ఉష్ణోగ్రత ఎందుకు తగ్గుతుందని నీవు అనుకొంటున్నావు.

SECTON - II

సూచన : క్రింది ప్రశ్నలలో నాలుగింటికి ఒకటి లేదా రెండు వాక్యాలలో సమాధానాలు వ్రాయండి. $4 \ge 4$

9. కొన్ని ప్రదేశాలు చక్కని నివాస ప్రాంతాలుగా ఎక్కువ మందిని ఆకర్షస్తుంటాయి. దీనికి గల కారణాలు ఏమిటి?

- 10.బహుళ జాతి సంస్ధలు పని ప్రదేశాన్ని ఎంచుకోవడానికి ఉపయోగించే సాధారణ సూచికలను రెండింటిని తెల్పండి.
- 11.రేషన్ కార్బలలో ఎన్ని రకాలుంటాయి? వాటిని గురించి తెలపండి.
- 12.విద్యుత్ సౌకర్యం ఏర్పడిన తరువాత వ్యవసాయం నీటి పారుదల వ్యవస్థలలో ఎలాంటి మార్పులు చోటుచేసుకుంటాయో రాంపురం ఉదంతం ఆధారంగా వివరించండి.
- 13. ప్రపంచీకరణ మీ ప్రాంతాన్ని ఏ విధంగా ప్రభావితం చేసిందని నీవు భావిస్తున్నావు?
- 14.వ్యవసాయంతోపాటూ పాడి పరిశ్రమ కూడా అభివృద్ధి చెందడం వల్ల స్థానికంగా ఎలాంటి ఉపయోగాలు కలుగుతున్నాయి ?

- 3 -

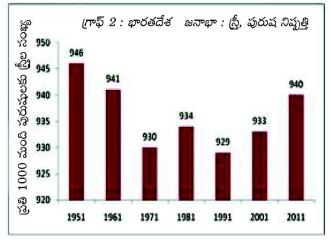
SECTION - III

సూచన : ప్రతి భాగము నుండి రెండేసి ప్రశ్నలు చొప్పున నాలుగు ప్రశ్నలకు సమాధానాల రాయండి.

4 X 4 = 16

GROUP-A

- 15. భారతదేశ భౌగోళిక స్వరూపాన్ని పూర్తిగా అర్థంచేసుకోదానికి నీవు పరిశీలించవలసిన విభాగాలేవి? వాటి గురించి వివరించండి ?
- 16. భూగోళం వేడెక్కడం అంటే ఏమిటి? దీని వలన కలిగే నష్తాలను వివరించడానికి ఏఏ చర్యల చేపట్టటడం అవసరం అని నీవు భావిస్తున్నావు?
- 17. క్రింది గ్రాఫ్సు పరిశీలించి ప్రశ్నలకు సమాధానాలు రాయండి.



- ఎ) పైన ఇచ్చిన గ్రాఫ్ మనకు ఏ విషయాన్ని తెలుపుతుంది?
- బి) ఏ సంవత్సరంలో అతి తక్కువ స్త్రీ, పురుష నిష్పత్తి నమోదయింది. దీనికి కారణం ఏమిటి?
- సి) స్త్రీ, పురుష నిష్పత్తిని ఎలా లెక్కగట్టారు ?
- డి) స్త్రీల సంఖ్య 935 కంటే ఎక్కువగా ఎన్నిసార్లు నమోదు అయ్యింది ?
- 18.మీ ప్రాంతములో ఏఏ అవసరాలకు నీటిని తప్పని సరిగా కొనుగోలు చేయవలసి వస్తున్నది. ఈ పరిస్థితులు ఏర్పడడానికి గల కారణాలను వివరించండి.

GROUP-B

- 19. విదేశీ పెట్టబడి, వాణిజ్యాలపై భారత ప్రభుత్వం అంక్షలు విధించడానికి కారణాలు ఏమిటి ? ఈ అంక్షలను అది ఎందుకు తొలగించాలని అనుకుంది ?
- 20. ఎండో సల్పాన్ వాడకాన్ని నిషేధిస్తూ న్యాయస్థానం జారీ చేసిన ఆదేశాలలో ఆ పురుగుమందులు వాడకం జీవించే హక్కుకు (రాజ్యాంగములోని 21వ అధికరణం ప్రకారం) భంగం కర్గించడం అవుతుంది? జీవించే హక్కుకు ఎండో సల్ఫాన్ ఎలా భంగం కర్గిస్తుందో వివరించండి.

21.క్రింది పట్టికను చదవండి. ప్రశన్దలకు సమాధానం రాయండి.

పట్టిక 9.1 : డిసెంబరు 2011లో వివిధ వ్యవసాయ పనులకు అంధ్రప్రదేశ్లో రోజువారీ కూలి రేట్లు (రూపాయలలో)								
కార్మికులు	దున్నటం	విత్తటం	కలుపు తీయటం	నాట్లు వేయటం	కోత	పోత	నూర్పిడి	పత్తి ఏరడం
పురుషులు	214	197	215	() ()	164	168	152	_
ည့်ဆ	-	152	130	143	126	124	118	136

ఎ) కేవలం పురుషులు మాత్రమే చేస్తున్న పనులేవి.

బి) కేవలం స్త్రీలు మాత్రమే చేస్తున్న పనులేవి ?

సి) ఏ ఏ పనుల్లో స్త్రీ, పురుషుల కూలీలలో ఎక్కువ వ్యత్యాసం ఉంది.

- డి) పురుషుల కంటే స్త్రీలకు తక్కువ కూలీ ఇవ్వటానికి కారణాలు ఏమిటి?
- 22. మన దేశ ప్రజలకు ఆహారాన్ని పొందే హక్కు కర్పించడంలో ఉద్దేశ్యం ఏమిటి? ప్రజా పంపిణీ వ్యవస్థ ద్వారా సబ్సిడీ ధరలకు ఆహారం అందించే విధానాన్ని సమర్ధంగా అమలు చేయడానికి నీవు ఇచ్చే సలహాలేమిటి?

SECTON - IV

- 23. మీకు ఇవ్వబడిన భారతదేశ పటంలో ఈ క్రింది వానిని గుర్తించండి. 1 X 5 = 5
 - ఎ) 1. కృష్ణానది ప్రవాహ మార్గము
 - 2. అనైముడి శిఖరము
 - 3. లక్ష దీవులు
 - 4. కన్యాకుమారి
 - 5. పశ్చిమ కనుమలు

(లేక)

- బి) 1. సర్మారు తీరము
 - 2. తూర్పు, పశ్చిమ కనుమలు కలిసే ప్రాంతం.
 - 3. పులికాట్ సరస్సు
 - 4. కర్కట రేఖ.
 - 5. ఇందిరా పాయింట్

-×0×-

This Question paper contains 4 Printed Pages.

SOCIAL STUDIES, Paper-I

(Telugu version) Parts A and B

Time : 2 ¹/₂ Hours]

Time : 30 minutes

Part - B

Note: 1. Answer all the questions.

- 2. Each question carries ¹/₂ mark.
- 3. For questions from 1 to 20, answers are given under A, B, C and D. Candidate must use the CAPITAL LETTERS while answering the multiple choice questions.
- 4. Marks will not be awarded in case of any over-writing, re-writing or erased answers.

Note : Answer the following questons in the space provided and **attach** it to the main answer book of Part - A.

సూచన : ఈ క్రింది వానికి సరియైన సమాధానమును ఎన్నుకుని ఎదురుగా గల బ్రాకెట్లలో ద్రాయండి.

- 1. కిందివానిలో భారతదేశ ప్రామాణిక కాల మండల రేఖాంశం. () (A) 98°27' తూర్పు రేఖాంశము. (B) 82⁰30' తూర్పు రేఖాంశము. (C) 92°30' తూర్పు రేఖాంశము. (D) 72°30' తూర్పు రేఖాంశము. 2. చెన్నై, ఢిల్లీ నగరాల మధ్య పూర్తి తేదాగా కనిపించే అంశం. ()
 - (A) రేయింబవళ్ళ వ్యత్యాసము
 - (B) రాత్రి పగలు ఉద్రోగత
 - (C) పవనాలు వీచే వేగము
 - (D) పవనాలు వీచే దిశ.
- 3. కృష్ణ, గోదావరి వంటి నదులు తూర్పుకు ప్రవహించుటకు కారణం ()
 - (A) పశ్చిమ కనుమలలో పుట్టడం
 - (B) దక్నను పీఠభూమి పడమరకు వాలి ఉండడం
 - (C) తూర్పు దిక్కున బంగాళాఖాతం ఉండడం
 - (D) నదులు జన్మస్థానం సముద్రానికి దగ్గరగా ఉండడం

Marks:15

[Maximum Marks : 50

20 ×½ = 10

	- 2 -		
4.	భారతదేశంలో మొట్టమొదటి సంపూర్ణ జనగణన ఈ సంవత్సరంలో జరిగింది.	()
	(A) 1972		
	(B) 1881		
	(C) 1771		
	(D) 1901		
5.	గన్నవరం విమానాశ్యం ఈ నగరానికి సమీపంలో ఉంది	()
	(A) కర్నూలు		
	(B) నెల్లూరు		
	(C) విజయవాద		
	(D) విజయనగరం		
6.	పట్టణ (పాంతాల్లో ఉద్యోగాలు సులువుగా లభించక పోవదానికి ఇది కారణం.	()
	(A) పరిచయాలు లేకపోవడం		
	(B) పోటీ ఎక్కువగా ఉండడం		
	(C) ఉద్యోగానిక కావలసిన నైపుణ్యాలు లేకపోవడం		
	(D) కొత్తవారిని నమ్మక పోవడం		
7.	భారతదేశంలో పౌష్టికాహారలోపం ఒక ప్రధాన సమస్యగా ఉందని వీరు నిర్వహించిన సర్వే ద్వారా ē	తిలియజేశ	ూరు.
		()
	(A) జాతీయ పౌష్ఠికాహార సంస్థ (NIN)		
	(B) సమగ్ర శిశు అభివృద్ధి (ప్రాజెక్ట్ (ICDS)		
	(C) భారత ఆహార సంస్థ (FCI)		
	(D) ప్రజా పంపిణీ వ్యవస్థ (PDS)		
8.	స్థూల జాతీయోత్పత్తిని ఒక ఆర్ధిక వ్యవస్ధలో ఒక సంగలో ఉత్పత్తి చేసిన ఏ వస్తువుల మొత్తం విలు	వ ఆధార	సంగా
	లెక్కిస్తారు?	()
	(A) అంతిమ వస్తువులు, సేవలు		
	(B) అన్ని మాధ్యమిక వస్తువులు, సేవలు		
	(C) అన్ని అంతిమ, మాధ్యమిక వస్తువులు, సేవలు		
	(D) విదేశాల నుండి వచ్చిన వస్తు సేవల విలువ.		
9.	ఈ క్రింది వాటిలో ఉత్పత్తి కారకం కానిది.	()
	(A) భూమి		
	(B) (శమ		
	(C) రవాణా సౌకర్యాలు		
	(D) మూలధనం		

- 3 -		
10. అంతర్జాతీయ వాణిజ్యంలో సరళీకృత విధానాల ఏర్పాటు, అమలును పర్యవేక్షించే సంస్థ.	()
(A) U.N.O.		
(B) W.T.O.		
(C) W.H.O.		
(D) I.L.O.		
11. 1943–45 సంత్సరాల మధ్య తీవ్రమైన కరువు సంభవించిన ప్రాంతం.	()
(A) పంజాబ్		
(B) గుజరాత్		
(C)		
(D) బెంగాల్		
12. చిప్కో ఉద్యమం ఈ నదీ పరివాహ (పాంతంలో (పారంభం అయింది.	()
(A) తపతి నది		
(B) దామోదర నది		
(C) నర్మదా నది		
(D) మహానది		
13. వలసలు ప్రధానంగా జరిగే ప్రాంతములు	()
(A) పట్టణాల నుండి గ్రామాలకు		
(B) గ్రామాల నుండి గ్రామాలకు		
(C) గ్రామాలనుండి పట్టణాలకు		
(D) పట్టణాల నుండి పట్టణాలకు		
14. మురికివాడలు వృద్ధిచెందదానికి ముఖ్య కారణం	()
(A) పట్టణాలకు జనాభా అధికంగా వలస రావడం		
(B) పరిశుభంగా ఉండే నివాస (ప్రాంతాలు లేకపోవడం		
(C) పట్టణాలకు వలస వచ్చే వారికి పరిశుభత పట్ల అవగాహన లేక పోవడం		
(D) ప్రణాళికా బద్దంగా నివాస ప్రాంతాలు అభివృద్ధి చెందక పొవడం		
15. మధ్యాహ్న భోజన పథకం అమలు ద్వారా కలిగే (పధాన (పయోజనం.	()
(1) పిల్లల హాజరు శాతం పెరగడం.		
(2) పిల్లల్లో అభ్యసన నాణ్యత, సామర్థ్యాల సాధన పెంపొందడం		
(3) విద్యార్ధులకు పౌష్టికాహారం అందడం		
(4) తల్లిదండ్రుల ఆర్థిక స్తోమత పెరగడం		
(A) 3 మరియు 1 (B) 1 మరియు 2 (C) 1 మరియు 4 (D) 3 మరియు 4		

- 4 -		
16. ఖనిజ వనరులు, అనుకూల వాతావరణం ఉండడం అనేది ఈ రకమైన పెట్టుబడి.	()
(A) సహజ పెట్టుబడి		
(B) కృతిమ పెట్టుబడి		
(C) [ညြဲဆီယ ခြမ္မာ့ဗင္က		
(D) ప్రభుత్వ పెట్టుబడి		
17. మన దేశానికి సహజ రక్షణ కవచాలు అని భావించదానికి కారణమైన పర్వతాలు	()
(A) ఆరావళి పర్వతాలు		
(B) వింధ్య సాత్పురా పర్వతాలు		
(C) హిమాలయ పర్వతాలు		
(D) పడమటి కనుమలు		
18. తెలంగాణ నూతన రాష్ట్రంగా అవిర్భవించడం వలన (పస్తుతం, ఆంధ్ర(పదేశ్		
ఏ రాష్ట్రంతో సరిహద్దను కోల్పోయింది.	()
(A) සරිබිනු		
(B) మహారాష్ట్ర		
(C) కర్నాటక		
(D) తమిళనాడు		
19. ఒక రాష్ట్ర జనసాంద్రతను దీని ఆధారంగా లెక్కిస్తారు.	()
(1) రాష్ర్ర విస్తీర్ణం		
(2) జనసంఖ్య		
(3) సహజ వనరులు		
(4) తలసరి ఆధాయం		
(A) 1 మరియు 2 (B) 2 మరియు 3 (C) 3 మరియు 4 (D) 1 మరిద	ໝ 4	
20. బహుళజాతి సంస్థలు రావడం వలన కలిగే ముఖ్య ప్రయోజనం.	()
(A) ప్రజలకు ఉపాధి అవకాశాలు పెరుగుతాయి.		
(B) బహుళ జాతి సంస్థలు తమ లాభాల్ని ప్రభుత్వానికి పంచుతాయి.		
(C) రవాణా సౌకర్యాలు పెరుగుతాయి.		
(D) ఖరీదైన వస్తువులు కూడ తక్కువ ధరకే దొరుకుతాయి.		
II. ఈ క్రింది ఖాళీలను పూరింపుము.	5 x ½	$2 = 2^{1/2}$
21. నైరుతి రుతుపవనాలురాష్ట్రంలో (ప్రారంభమవుతాయి.		
22. లక్షదీవులు చేత నిర్మితమైనాయి.		
23. 2001 సంగ ప్రకారంరాష్ట్రంలో అత్యల్ప జనసాంద్రత ఉన్నది.		
24. SEZ ను విస్తరించి రాయగా		
25. భారతదేశంలో పారించిందారు. ను అతి పెద్ద నదీ ద్వీపకల్పంగా పేర్కొంటారు.		

III. జతపరచండి.

- 26. అణువిద్యుత్ కేంద్రం()a) రొయ్యల పెంపకం27. అసంఘటిత రంగ ఉపాధి()b) వ్యవసాయము, పాడిపరిశ్రమ28. హరిత విష్ణవం.()c) భారత ఆహార నిల్వలు
- 29. గ్రామీణ ఆర్థిక వ్యవస్థ () d) తిరువనంతపురం
- 30. బఫర్ నిల్వలు

- () e) కుడంకుళం
 - f) తునికాకు సేకరణ
 - g) గోధుమ పంట
 - h) బ్యాంకులో నగదు దాచుకోవడం.

 $5 \text{ x} \frac{1}{2} = \frac{21}{2}$

మాదిరి పబ్లిక్ పరీక్షా ప్రశ్నా పత్రము – పేపర్ – 1 సమాధాన పత్రాల మూల్యాంకన సూచికలు

I. సంక్షిప్త సమాధాన ప్రశ్నలు. 5 × 2 =								
1వ ప్రశ్న :	ఏవైనా నాలుగు లక్షణాలు (వాస్తే	-	$2 \text{ an } (4 \times \frac{1}{2} = 2)$					
2వ (పశ్న:	పట్టణ సమస్యలు	-	1 మా					
	అభిప్రాయం	-	1 మా					
3వ (పశ్న:	ఏవైనా వలసలకు నాలుగు కారణాలు	-	2 మా (4 × ½ = 2)					
4వ ప్రశ్న:	ఏవైనా వలస వలన కలిగే సమస్యలు	-	2 మా (4 × ½ = 2)					
5వ ప్రశ్న:	కారణాలు చెప్పడం	-	2 మా (4 × ½ = 2)					
6వ ప్రశ్న:	సేవారంగం వివరణ	-	1 మా					
	ఉదాహరణలు ఇవ్వడం	-	1 మా					
7వ ప్రశ్న:	ఆహార భద్రత వివరణ	-	1 మా					
	కరపుతం నమూనా	-	1 మా					
8వ (పశ్న:	పటాన్ని చదవడం	-	1 మా					
	కారణం చెప్పడం	-	1 మా					
II. లఘు సమాధాన (ప	శ్నలు.		4 × 1 = 4					
9వ (పశ్న:	ఏవైనా రెండు కారణాలు	-	1 మా $(\frac{1}{2} + \frac{1}{2})$					

10వ ప్రశ్న:	ఏవేని 2 సూచికలు	-	1 మా (½ + ½)
11వ ప్రశ్న:	ఏవేని 2 రకాల పేర్లు	-	1 మా (1⁄2 + 1⁄2)
12వ ప్రశ్న:	ట్రభావం గురించి వివరణ	-	1 మా
13వ (పశ్న:	ఏవేని 2 కారణాలు	-	1 మా (½ + ½)
14వ ప్రశ్న:	ఏవేని 2 ఉపయోగాలు చెప్పడం	-	1 మా (½ + ½)

III. వ్యాసరూప ప్రశ్నలు :

 $4 \times 4 = 16$

15వ (పశ్న:	భౌగోళిక విభాగాలు, వర్గీకరణ	-	1 మా
	విభాగాల వివరణ	-	3 మా
16వ (పశ్న:	నాలుగు నష్టాలు	-	2 మా (4 × ½ = 2)
	నాలుగు నివారణ చర్యలు	-	2 మా (4 × ½ = 2)
17వ ప్రశ్న:	ఒక్కో జవాబుకు – 1 మా	-	4 మా (4 × 1 = 4)
18వ (ప్రశ్న:	నీటి అవరసరం	-	1 మా
	విశ్లేషణ చేయడం	-	3 మా

2	4
_	_

బహుళైచ్చిక (ప	శ్నలు :	
1వ ప్రశ్న	B	1⁄2 మా
2వ (పశ్న	B	1⁄2 మా
3వ (పశ్న	С	1⁄2 మా
4వ ప్రశ్న	В	1⁄2 మా
5వ (పశ్న	С	1⁄2 మా
6వ ప్రశ్న	В	1⁄2 మా
7వ ప్రశ్న	С	1⁄2 మా
8వ (పశ్న	Α	1⁄2 మా
9వ ప్రశ్న	С	1⁄2 మా
10వ (పశ్న	B	1⁄2 మా
11వ ప్రశ్న	D	1⁄2 మా
12వ ప్రశ్న	В	1⁄2 మా
13వ (పశ్న	С	1⁄2 మా
14వ ప్రశ్న	D	1⁄2 మా
15వ ప్రశ్న	С	1⁄2 మా
16వ ప్రశ్న	Α	1⁄2 మా
17వ ప్రశ్న	С	1⁄2 మా
18వ (పశ్న	B	1⁄2 మా
19వ ప్రశ్న	С	1⁄2 మా
20వ ప్రశ్న	A	1⁄2 మా

ా -భారత దేశ పటంలో 5 అంశాలు గుర్తింపు

IV. పటనైపుణ్యాలు

21వ ప్రశ్న:	ఒక్కో జవాబుకు 1 మార్కు	-	4 మా
22వ ప్రశ్న:	ఆహార భద్రత ప్రాధాన్యత	-	2 మా
	ఆహార భద్రత చట్టం వివరణ	-	2 మా

19వ (పశ్న:	కారణాలు చెప్పడం	-	3 మా
	వివరణ	-	1 మా
20వ (పశ్న:	పురుగు మందుల వాడకం	-	1 మా
	వాడకం వలన కలిగే నష్టాలు	-	3 మా (6 × ½ = 3)
21వ ప్రశ్న:	ఒక్కో జవాబుకు 1 మార్కు	_	4 మా (4 × 1 = 4)

పార్ట్ – బి

- 5 మా

-2-

 $20 \times \frac{1}{2} = 10$

 $5 \times 1 = 5$

-3-

ఖాళీలు పూరించుట :

21వ ప్రశ్న	-	కేరళ
22వ ప్రశ్న	-	డ్రవాళ బిత్తికలు
23వ ప్రశ్న	-	అరుణాచల్ (పదేశ్
24వ ప్రశ్న	_	Speical Economic Zone
25వ ప్రశ్న	-	గోదావరి

జతపరుచుము :

26వ	ప్రశ్న	-	E
27వ	ప్రశ్న	-	F
28వ	ప్రశ్న	-	G
29వ	ప్రశ్న	-	B
30వ	ప్రశ్న	-	С

 $5 \times \frac{1}{2} = 2\frac{1}{2}$

 $5 \times \frac{1}{2} = 2 \frac{1}{2}$

බංද්ාපි තැබූඛා

10వ తరగతి

మాదిరి (పశ్నా పత్రము ేపపర్ - 2 (చరిత్ర & పౌరజీవనం) (తెలుగు మీడియం)

పదవ తరగతి పబ్లిక్ పరీక్ష మాదిరి (పశ్నా పత్రము పేపర్ : 2 (చరిత్ര & పౌరజీవనం)

తరగతి : 10

విషయం : సాంఘిక శాస్త్రము

క్రమ సంఖ్య	విద్యా (ప్రమాణములు	(పశ్నల సంఖ్య	మార్కులు	శాతము		
1.	విషయ అవగాహన	22	31	40		
2.	ఇచ్చిన పార్యాంశమును చదివి					
	అర్ధం చేసుకొని విశ్లేషించడం	3	8	10		
3	సమాచార నైపుణ్యాలు	7	11	14		
4	సమకాలీన అంశాలపై					
	ట్రతి స్పందన	9	8	10		
5	పట నైపుణ్యాలు	5	13	16		
6	ప్రశంస, సున్నితత్వము	8	8	10		
	మొత్తము	54	79	100		

1. విద్యా ప్రమాణాల భారత్వ పట్టిక

2. ప్రశ్నల భారత్ప పట్టిక

క్రమ సంఖ్య	(పశ్నలు−రకములు	(పశ్నల సంఖ్య	మార్కులు	శాతము
1.	వ్యాసరూప (పశ్నలు	8	32	40
2.	సంక్షిప్త సమాధాన (పశ్నలు	8	16	20
3.	అతి లఘు సమాధాన (పశ్నలు	6	6	7.5
4.	లక్ష్యాత్మక ప్రశ్నలు	30	15	19
5.	పటరూప (పశ్నలు	2	10	12.5
	మొత్తం	54	79	100

3. కఠినత్వ భారత్వ పట్టిక

క్రమ సంఖ్య	కఠినత్వపు స్థాయి	(పశ్నల సంఖ్య	మార్కులు	శాతము
1.	కఠిన ప్రశ్నలు	9	15	20
2.	సాధారణ ప్రశ్నలు	27	40	50
3.	సులభ ప్రశ్నలు	18	24	30

4. విషయ భారత్వ పట్టిక

(కమ సంఖ్య	పాఠ్యాంశ ములు	(పశ్నల సంఖ్య	మార్కులు	శాతము
1.	ట్రపంచ యుద్దాల మధ్య ప్రపంచం−1	4	6	7.60
2.	ట్రపంచ యుద్దాల మధ్య ప్రపంచం−2	5	4	5.10
3.	వలస (ప్రాంతాలలో జాతి విముక్తి	7	12	15.00
4.	భారతదేశ జాతీయోద్యమం	4	6	7.60
5.	ట్రపంచ యుద్దాల తరువాత	6	6½	8.20
6.	స్వతంత్ర భారత రాజ్యాంగము	4	6½	8.20
7.	స్వతంత్ర భారత దేశములో మొదటి	6	5	6.30
8.	రాజకీయ దోరణుల ఆవిర్భావం	5	9	11.00
9.	సమకాలీన సామాజిక ఉద్యమాలు	6	10	13.00
10.	పౌరులు – ప్రభుత్వాలు	5	4	5.10
11.	పట నైపుణ్యాలు	2	10	12.60
	మొత్తం	54	79	100

తరగతి : 10 వ

మాదిరి పబ్లిక్ పరీక్షా (పశ్నాపత్రమ– పేపర్– 2 – బ్లూ (పింట్ _{విషయము:} సాంఘిక శాస్త్రము

			విద్యా (పమాణాలు								6	ರಿದ್ಯಾ	డ్రప	హణా	ಲು													
ાર્ષ્ડ. ડે	వార్యారిశియిలు		విషయావగాహన				పా.చ.అ.చే. వ్యాఖ్యానించుట			సమాచార నైపుణ్యాలు			స.అం.(ప. (పశ్నించుట				పట నైపుణ్యాలు				(పశంస− సున్నితత్వం				သီးဇိုင် (သို့စိုင်)	Jave သာတို့ဗ မ	శాతము	
సం.		Ε	S	V	0	Ε	S	V	0	Ε	S	V	0	Ε	S	V	0	Ε	S	V	0	Ε	S	V	0	10 9	28	16
1	ట్రపంచ యుద్ధాల మధ్య ట్రపంచం−1	1 (4)			1 (½)							1 (1)					1 (½)									4	6	7.6
2	(పపంచ యుద్ధాల మధ్య (పపంచం−2				2 (½)						1 (2)						1 (½)								1 (½)	5	4	5.1
3	వలస (పాంతాలలో జాతి విముక్తి		1 (2)		1 (½)					1 (4)			1 (½)	1 (4)			1 (½)								1 (½)	7	12	15
4	భారతదేశ జాతీయోద్యమం	1 (4)			1 (½)												1 (½)							1 (1)		4	6	7.6
5	ట్రపంచ యుద్ధాల తరువాత			1 (1)	1 (½)		1 (2)										1 (½)		1 (2)						1 (½)	6	6½	8.2
	పట నైపుణ్యాలు																									1	5	6.3
6	స్వతంత్ర భారత రాజ్యాంగము	1 (4)		1 (1)	1 (½)							1 (1)														4	6½	8.2
7	స్వతంత్ర భారత దేశములో మొదటి		1 (2)	1 (1)	2 (½)												1 (½)								1 (½)	6	5	6.3
8	రాజకీయ దోరణుల ఆవిర్భావం				1 (½)	1 (4)	1 (2)				1 (2)														1 (½)	5	9	11
9	సమకాలీన సామాజిక ఉద్యమాలు	1 (4)			1 (½)												1 (½)				1 (½)	1 (4)			1 (½)	6	10	13
10	పౌరులు – ప్రభుత్వాలు		1 (2)		1 (½)								1 (½)				1 (½)				1 (½)					5	4	5.1
	పట నైపుణ్యాలు																	1 (5)								1	5	6.3
	మొత్తం (పశ్నలు	4	3	3	12	1	2			1	2	2	2	1			8	2	1		2	1		1	6	54	79	100
	మొత్తం మార్కులు	16	6	3	6	4	4			4	4	2	1	4			4	10	2		1	4		1	3		79	
	శాతము		4	10			1	0			1	4			1	0			1	6			1	10			100	

This Question paper contains 4 Printed Pages.

SOCIAL STUDIES, Paper-II

(Telugu version)

Parts A and B

Time : 2 ¹/₂ Hours]

[Maximum Marks : 50

Marks: 35

 $5 \ge 2 = 10$

Instructions :

- 1. Answer the questions under Part-A on a separate answer abook.
- 2. Write the answers to the questions under Part-B on the Question Paper itself and attach it to the answer book of Part-A.
- 3. Attach the given outline Map of the World with the answer book of Part-A.

Part - A

Time : 2 Hours

SECTION - I

సూచనలు : 1. ప్రతి గ్రూపు నుండి రెండింటికి తక్కువ లేకుండా ఏవైనా ఐదు ప్రశ్నలకు సమాధానాలు రాయండి.

2. (పతి ప్రశ్నకు రెండు మార్కులు

GROUP - A

- డ్రాచీన సాంప్రదాయాలను, విదేశీ శక్తులను చైనాలోని యువకులు వ్యతిరేకించడానికి ఏ ఏ అంశాలను నీవు కారణాలుగా పేర్కొంటావు?
- 2. కింది విషయాన్ని చదివి, అర్థంచేసుకొని సమాధానం రాయండి.

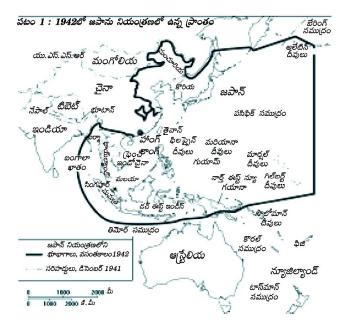
"ఈ యుద్ధం ముగింపు దశకు చేరుకుంటున్న తరుణంలో మిత్రదేశాలలో ముఖ్యమైన టిటన్, ఫ్రాన్స్, అమెరికా, రష్యా, చైనా, ఐక్యరాజ్య సమితి ఏర్పాటుకు ఒక పడ్రాన్ని తయారుచేశాయి. ఈ పడ్రం యుద్ధాలను నివారించి శాంతిని నెలకొల్పే అంశానికే కాకుండా ప్రజలందరికీ స్వేచ్ఛ, సమానత్వం లభించేలా, పేదరికం, ఆకలి వంటి దుర్భర పరిస్థితులకు అంతం పలికేలా, మానవ హక్కుల కల్పనకు ప్రాధాన్యమిచ్చింది."

మిత్ర దేశాలు ఐక్యరాజ్యసమితిని స్థాపించడం ద్వారా ఏమి సాధించాలని భావించాయి?

కాలపట్టిక – II నవంబర్ వైమర్ గణతంత్ర రాజ్యంగా ప్రకటన 9, 1918 హిట్లర్ జర్మనీకి ఛాన్సలర్ గా జనవరి 30, 1933 కావడం జర్మనీ పోలెండ్ పై దండెత్తడం, సెప్టెంబర్ 1, 1939 రెందవ ప్రపంచ యుద్ధం ప్రారంభం యు.ఎస్.ఎస్.ఆర్. పై జర్మనీ జూన్ 22, 1941 దడెత్తడం యూధులపై సామూహిక జూన్ 23, 1941 హత్యాకాండ అమెరికా సంయుక్త రాష్ట్రాలు డి సెంబర్ 8, 1941 రెండవ ప్రపంచ యుద్ధంలో చేరడం సోవియట్ సేనలు ఔష్ విద్ద్రకు జనవరి 27, 1945 విముక్తి కల్పించడం యూరప్లో కూటమిగా సాధించిన మే 8, 1945 విజయం

- క్రింది కాల పట్టికను పరిశీలించి ప్రశ్నలకు జవాబు ఇవ్వంది.
 - ఎ) రెండవ ప్రపంచ యుద్ధం ఏ కారణంచేత ప్రారంభమైనది చెప్పవచ్చు ?
 - బి) ప్రపంచ చరిత్రలో 1941లో జరిగిన కీలక ఘట్టాలు ఏవి?

- 4. ఈ క్రింది పటాన్ని పరిశీరించి ప్రశ్నలకు జవాబులు రాయండి.
 - ఎ) జపాన్ నియంత్రణలో లేని ఏవేని రెండు దేశాలను పేర్కొనండి.
 - బి) జపాన్ నియంత్రణలో ఉన్న జపాన్కు పశ్చిమ వైపున ఉన్న రెండు ప్రాంతాలను పేర్కొనండి.





- 5. రాష్ట్రాల పునర్వ్యవస్థీకరణ సంఘాన్ని గూర్చి రాయండి ? దీనివల్ల కలిగిన ప్రయోజనాలు ఏమిటి?
- 6. కింది సమాచారం చదవండి. సమాధానం రాయండి.

"కేంద్రంలో ప్రభుత్వాన్ని ఏర్పాటు చేయదానికి, జాతీయ, ప్రాంతీయ పార్టీలు కలసి ఒప్పందాలకు రావలసి వచ్చింది. దీనివల్ల రాజకీయ దృష్టి కోణాల పట్ల కేంద్రప్రభుత్వాలు సున్నితంగా వ్యవహరించవలసిన పరిస్థితి ఏర్పడింది."

సంకీర్ణ ప్రభుత్వాలు రాజకీయ అనిశ్చితికి దోహదపడుతున్నాయి. వ్యాఖ్యానించండి?

7. ఇచ్చిన దత్తాంశాన్ని చదివి ప్రశ్నలకు సమాధానాలు రాయండి.



1980ల నుంచి సంకీర్ణ ప్రభుత్వాలు కొన్ని రాజకీయ పార్టీలు

- ఎ) నేషనల్ థ్రంట్, యునైటెడ్ థ్రంట్ ప్రభుత్వాలలో అధికారంలో ఉండి నేషనల్ డెమాక్రటిక్ అలయెన్స్ ప్రభుత్వానికి బయటనుండి మద్దతు ఇచ్చిన పార్టీ ఏది?
- బి) మూడు ప్రభుత్వాలలోను అధికారంలో కొనసాగిన పార్టీ ఏది?

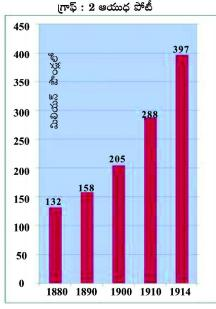
8. రంగయ్య ఒక పేద రైతు. ఆక్రమణకు గురైన తన పొలాన్ని కోర్టు ద్వారా కాపాడుకోవాలనుకున్నాడు. కోర్టు ఫీజులు, ఇతర ఖర్చులు భరించలేని ఇలాంటి పేద ప్రజలకు మన దేశంలో లభించే ఉచిత న్యాయ సేవలు <u> බ</u>ව?

SECTON - II

సూచన : క్రింది ప్రశ్నలలో నాలుగింటికి ఒకటి లేదా రెండు వాక్యాలలో సమాధానాలు రాయండి.

 $4 \ge 1 = 4$

- 9. స్వేచ్ఛ మనకు రాజ్యాంగం ప్రసాధించిన ఒక వరం అంటారు. ఇలా భారత రాజ్యాంగ ప్రవేశికలో పొందుపరచిన మౌలిక ఆదర్శాలను గురించి రాయండి.
- 10. ఒక దేశం అభివృద్ధి చెందాలంటే ప్రపంచ దేశాలతో సరైన సంబంధాలు నెలకొల్పుకోవడం అవసరం అని మీరు అంగీకరిస్తారా? అయితే మన దేశం అనుసరించాల్సిన విదేశీ సూత్రాలు ఎలా ఉండాలి.
- 11. ప్రపంచ యుద్దాల అనంతరము ఏర్పడిన రెండు ప్రధాన సైద్ధాంతిక, రాజకీయ శిభిరాలు ఏవి ?
- 12. 1880 నుండి 1914 మధ్యకాలంలో అగ్రదేశాల సైనిక ఖర్చును తెలిపే బార్ గ్రాఫ్సు పరిశీలించండి.



గత 30 సంగరాలలో అగ్రదేశాల సైనిక ఖర్చులో వచ్చిన మార్పు ఏమిటి? దీనికి కారణం ఏమిటని మీరు భావిస్తున్నారు?

- 13. "16వ లోక్సభ ఎన్నికలలో భారతీయ జనతా పార్టీ 282, భారత జాతీయ కాంగ్రెస్ 44, శివసేన 18, తెలుగుదేశం పార్టీ 16 స్థానాలను దక్కించుకొన్నాయి." ఈ పరిస్థితులలో ఏ పార్టీ ప్రభుత్వాన్ని ఏర్పాటు చేయగలదు? ఎందుకు?
- 14. భారత స్వాతంత్రోద్యమంలో సుభాష్చంద్రబోస్, మహాత్మాగాంధీలు అనురించిన మార్గాలు ఏమిటి?

SECTON - III Group - A

- 4 -

సూచన : ప్రతి విభాగము నుండి రెండేసి ప్రశ్నల చొప్పన నాలుగు ప్రశ్నలకు సమాధానములు వ్రాయండి. 4 X 4 = 16

15. ప్రపంచములో సంభవించిన రెండు ప్రపంచ యుద్ధాలకు గల ప్రధాన కారణములను పేర్కొనండి ?
16. దేశ విభజన నాటి నుండి రాజకీయాలను మతము ప్రభావితం చేస్తోంది అనడానికి నిదర్శనాలు రాయండి.
17.యూదులను జర్మనీకి శత్రువులుగా చేయాలని హిట్లర్ కోరుకున్నాడని మీరు భావిస్తున్నారా? ఎందుకు?
18. క్రింది కాలపట్టిక చదివి సమాధానాలు రాయండి.

కాల పట్టిక–I

రష్యాలో సోషలిజంపై చర్చలు	• 1850 - 1880	
రష్యా సోషల్ ప్రజాస్వామిక కార్మికుల పార్టీ ఏర్పాటు	• 1898	1. రష్యాలో (పజాస్వామ్య కార్మిక పార్టీ ఏర్పడడానికి కారణమేమిటి?
రక్రసిక్త ఆదివారం విష్ణవం	• 1905	2. రక్తసిక్త ఆదివారం అనే పేరు ఎందుకు వచ్చింది?
మార్చి 2 – జారు చక్రవర్తి పరారీ అక్టోజరు 24 – పెట్రోగ్రాడ్లో బోల్మివిక్కులు తిరుగుబాటు	• 1917	3. పౌర యుద్దం వలన కలిగిన ఫలితం ఏమిటి?
పౌర యుద్ధం	• 1918-20	
కామిన్టటర్న్ ఏర్పాటు	• 1919	4. పై సంఛుటనలలో బోల్షీవిక్కులు ఎవరి నాయకత్వంలో పోరాడారు?
భూముల ఏకీకరణ ప్రారంభం	- 1929	

Group - B

- 19. సమాఖ్య రాజ్యం అంటే ఏమిటి? అమెరికా రాజ్యాంగంలోని ఏ ఏ అంశాలను భారత రాజ్యాంగ సమాఖ్య లక్షణాలలో గుర్తించవచ్చు.
- 20. అమెరికాలోని నల్లజాతీయులు, మైరాపైబీ ఉద్యమాల మధ్య పోలికలు, ద్రాయండి ?
- 21. "భాషా ప్రయుక్త రాష్ట్రాల ఆవిర్భావం జాతీయ భాష ప్రాధానతపై ప్రభావం చూపిందని మీరు భావిస్తున్నారా? మీ సమాధానాన్ని సమర్థించండి.
- 22. సామాజిక ఉద్యమాల మౌళిక అంశాలను ప్రజలకు తెలపాలని మీరు తయారుచేసే పోస్టర్లో ఏ ఏ అంశాలను పొందుపరుస్తారు ?

23. మీకు ఇచ్చిన ప్రపంచ పటం నందు ఈ క్రింది వాటిని గుర్తించంది. $5 \ge 1 = 5$



ఎ) 1. బ్రిటన్ 2. వియత్నాం 3. చైనా 4. జపాన్ 5. న్యూయార్క్

(ම්ದా)

బి) 1. ఫ్రాన్స్ 2. జర్మనీ 3. క్యూబా 4. అమెరికా 5. ఇండియా

This Question paper contains 4 Printed Pages.

SOCIAL STUDIES, Paper-II

(Telugu version) Parts A and B

Time : 2 ¹/₂ Hours]

Time : 30 minutes

[Maximum Marks : 50

Marks :15

Part - B

Note: 1. Answer all the questions.

- 2. Each question carries ¹/₂ mark.
- 3. For questions from 1 to 20, answers are given under A, B, C and D. Candidate must use the CAPITAL LETTERS while answering the multiple choice questions.
- 4. Marks will **not** be awarded in case of any over-writing, re-writing or erased answers.

Note : Answer the following questons in the space provided and attach it to the main answer book of

Part - A.

సూచన : ఈ క్రింది వానికి సరియైన సమాధానమును ఎన్నుకుని ఎదురుగా గల బ్రాకెట్లలో వ్రాయండి.

	20	$\times \frac{1}{2} =$	10
1.	ఈ క్రింది వానిలో ఐక్యరాజ్య సమితిలో శాశ్వత సభ్యదేశాలు	()
	(A) ఫ్రాన్స్, ఇంగ్లాండ్, జర్మనీ, చైనా, రష్యా		
	(B) చైనా, రష్యా, ఫ్రాన్స్, ఇంగ్లాండ్, ఇటలీ		
	(C) చైనా, రష్యా, ఫ్రాన్స్, ఇంగ్లాండ్, హాలండ్		
	(D) ఫ్రాన్స్, చైనా, అమెరికా సంయుక్త రాష్ట్రాలు, ఇంగ్లాండ్, రష్యా		
2.	ప్రస్తుతం ఒక దేశం రెండ దేశంతో దురహంకారపూరితంగా ప్రవర్తిస్తే రెండవ దేశం		
	ఈ విధంగా చేయాలి	()
	(A) తాను కూడా దురహంకార పూరితంగా వ్యవహరించాలి		
	(B) ఇచ్చి పుచ్చుకునే ధోరణిని (పదర్శించాలి.		
	(C) సైన్యాన్ని, ఆయుధ సామాగ్రిని పెంచుకోవాలి.		
	(D) రాజకీయ చర్చల ద్వారా శాంతియుతంగా పరిష్కరించుకోవాలి.		
3.	ఆధునిక కాలంలో మహిళలు కేవలం కుటుంబ బాధ్యతలకు మాత్రమే పరిమితం కారాదు. ఎందుకంటే	? ()
	(A) మహిళలు సమాజంలో సగం ఉన్నారు.		
	(B) మగవారితో సమానంగా స్త్రీలకు హక్కులున్నాయి.		
	(C) సమాజ అభివృద్ధిలో మహిళలు కూడా పాల్గొనాలి.		
	(D) మహిళలకు సహనం ఎక్కువ		
4.	క్రింద పేర్కొన్న జర్మనీ నియంత హిట్లర్ చర్యలతో నీవు దేనిని ప్రశంసిస్తావు.	()
	(A) ఆర్యజాతి ఆధిపత్యం నెలకొల్పుతానని వాగ్ధానం చేయడం		
	(B) ప్రజలను కదిలించే అద్భుత ప్రసంగాలు ఇవ్వడం		
	(C) రాజకీయ (పత్యర్దులను అరెస్ట్ చేయడం.		
	(D) పొరుగు దేశాలతో యుద్ధాలు చేయడం.		

5.	ఈ క్రింది సంఘటనల సరియైన కాలక్రమమేది ?	()
	1. సన్–యట్–సేన్ మరణం		
	2. నైజీరియా స్వాతంత్ర్యం పొందడం		
	3. మావో లాంగ్మార్చ్ నిర్వహణ		
	4. వియత్నాం కమ్యూనిస్ట్ పార్టీ ఏర్పాటు		
	(A) $1,2,3,4$ (B) $1,4,3,2$ (C) $2,3,4,1$ (D) $3,4,2,1$		
6.	అమెరికా అంతటి బలమైన దేశమును వియత్నాం వంటి చిన్న దేశం ఎదిరించదానికి		
	ప్రధాన కారణం	()
	(A) వియత్నాం రైతాంగ పోరాట పటిమ		
	(B) వియత్నాంకు ఉన్న శక్తిని అంచనా వేయడంలో అమెరికా పొరబడడం		
	(C) వియత్నాం వృతిరేకంగా అమెరికాలో చెలరేగిన నిరసనలు		
	(D) వియత్నాం ప్రజలలోని జాతీయ భావం, దేశభక్తి		
7.	నైజీరియాలోని చమురు వనరులలో అధికభాగం ఆగ్నేయ భాగంలో ఉన్నాయి. చమురు		
	లాభాలలో అధిక భాగం తమకు చెందాలని ఆ ప్రాంత ఈబూలు భావిస్తారు. ఈ సమస్యకు		
	సరైన పరిష్కారం ఏమిటి.	()
	(A) చమురు లాభాలు బహుళజాతి కంపెనీలకు పొందటం		
	(B) ఆ ప్రాంత ప్రజలే అధిక లాభాలు పొందటం		
	(C) ఒక ప్రాంత సహజ వనరులను ఆ ప్రాంత అభివృద్ధికే ఉపయోగించడం.		
	(D) సహజ వనరులు దేశ సంపద కాబట్టి దేశ ప్రజలందరికి చెందటం.		
8.	"ఇరవయ్యవ శతాబ్దపు అత్యంత ముఖ్యమైన వ్యక్తిగా మహాత్మాగాంధీ గుర్తింపు పొందారు"		
	ఎందుకనగా?	()
	(A) శాసనోల్లంఘన ఉద్యమం నిర్వహించడం		
	(B) క్విట్ ఇండియా ఉద్యమం నిర్వహించడం		
	(C) సత్యాగ్రహం, అహింసా మార్గాల ద్వారా ప్రపంచ ప్రసిద్ది చెందిన స్వాతంత్ర్య ఉద్యమాన్ని	నదపద	0
	(D) ఉద్యమ కాలంలో పలుమార్లు జైలు శిక్ష అనుభవించడం.		
9.	"ఐక్య రాజ్య సమితిలో అయిదు శాశ్వత సభ్యదేశాలకు ఇచ్చిన (పత్యేక అధికారాలు		
	అడ్రజాస్వామికం" ఎందుకంటే?	()
	(A) ప్రత్యేక అధికారాలు గల ఈ ఐదు దేశాలతో శాంతిస్దాపన సాధ్యం కాదు.		
	(B) ప్రజాస్వామ్య దేశాల మనుగడ నిర్ణయం మీద ఆధారపడి ఉంది		
	(C) తమ ఆదేశాలను పాటించేలా ఐక్యరాజ్య సమితిపై ఒత్తిడి చేస్తాయి.		
	(D) పైవన్నీ		

- 2 -

36

- 3 -			
10. ప్రపంచ శాంతికి సంబంధించిన కరపత్రంలో ఉండదగిన అంశం ()	
(A) మలేరియా నిర్మూలన			
(B) పేదరికాన్ని నిర్మూలించుట			
(C) వివాదాలను శాంతియుత చర్యల ద్వారా పరిష్కరించుట			
(D) స్ర్తీ, శిశు అక్రమ రవాణా నిరోధం			
11. ఈ క్రింది పార్టీలలో "హిందీ వ్యతిరేక అందోళన" చేపట్టిన పార్టీ		()
(A) ఆల్ ఇండియా ద్రవిడ మున్నేట్రకజగం			
(B) ద్రవిడ మున్నేట్రకజగం			
(C) జన సంఘ్			
(D) సోషలిస్ట్ పార్టీ			
12. క్రమం తప్పకుండా 5 సంవత్సరాలకు ఒకసారి ఎన్నికలు జరగడం వల్ల కలిగే పరిణామ	0	()
(A) ప్రజల సమయం వృథా అవుతుంది.			
(B) ఎన్నికల వ్యయం ఎక్కువ అవుతుంది.			
(C) అధికారం ఒకరి చేతిలోనే కేంద్రీకృతం అవుతుంది.			
(D) అధికారం ఒకరి చేతిలోనే కేంద్రీకృతం అయ్యే అవకాశం ఉండదు.			
13. ఈ క్రింది వానిలో ఓటు హక్కు వినియోగానికి సంబంధించిన నినాదం కానిది		()
(A) ఓటరు చేతికి (బహ్మాస్తం – ఓటు హక్కు			
(B) అవినీతి పరులకు ఓటు, దేశానికి చేటు			
(C) ఓటుకు నోటు			
(D) ప్రలోభాలకు లోనుకావద్ద – స్వేచ్ఛగా ఓటు వేయండి.			
14.ప్రస్తుత సామాజిక ఉద్యమాలలో మౌళిక అంశం కానిదేది?		()
(A) న్యాయం			
(B) కుటుంబం నియం(తణ			
(C) మానవ హక్కులు			
(D) ప్రజాస్వామ్యం			
15. కింది వానిలో దూబగుంట మహిళలు చేసిన ఉద్యమం		()
(A) నర్మదా బచావో ఆందోళన			
(B) మైరాపైబీ ఉద్యమం			
(C) సారా వృతిరేక ఉద్యమం			
(D) థర్మల్ విద్యుత్ వ్యతిరేక ఉద్యమం			
16. క్రింది అంశాలలో పౌరహక్కుల ఉద్యమాల విలువలలో ముఖ్యమైనది ?		()
(A) వర్గ, వర్ణ వివక్షతను వ్యతిరేకించుట			
(B) సమాన హక్కులకోసం పోరాటం			
(C) స్వేచ్చా పూరిత భావ ప్రకటన			
(D) A మరియు B			

-	4 -				
17. క్రింది వారిలో సమాచార హక్కు చట్టానికి జవాబు	ಎದಾರಿಗಾ ನ	ಎಂ ದೆ ವ್	రు.	()
1. కేంద్ర సమాచార కమీషనర్					
2. రాష్ట్ర సమాచార కమీషనర్					
3. ఎన్నికల అధికారి					
4. మేయర్					
(A) 2, 4 (B) 1, 3 (C)	1, 2		(D) 2, 3		
18. ప్రక్త పటంలోని గుర్తు దేనిని సూచిస్తున్నది				()
(A) ముంబాయి	<	~			
(B) కోల్ క తా	5	· ~ ~ ~			
(C)	E.	الحجــــــــــــــــــــــــــــــــــــ			
(D) హైదరాబాద్		Ser			
19. లోక్ అదాలత్ ఏర్పాటులో పొందుపరచని అంశం	>	V3		()
(A) కోర్టు రుసుము	<u>1</u>				
(B) విచారణ త్వరితగతిన					
(C) న్యాయమూర్తితో నేరుగా సంప్రదించడం					
(D) గ్రామ పెద్దల పంచాయితీ తీర్పును అంగీకరి	ంచడం				
20. పర్వావరణ ఉద్యమంగా చిప్రకో ఉద్యమం గుర్తింప	పు పొంద	దానికి క	ారణం	()
(A) అడవులను తరిగిపోకుండా చూడడం					
(B) సహజ వనరులను కాపాడడం					
(C) నదీజలాలు కలుషితం కాకుండా చేయడం					
(D) మొక్కలు పెంచడం.					
II. ఈ క్రింది ఖాళీలను పూరింపుము.				5 x ½	$=2\frac{1}{2}$
21. నాజీల రహస్య పోలీసు దళాన్ని	ఆ	ంటారు.			
22.రెండవ ప్రపంచయుద్ధంలో అణుబాంబుల దాడిగి	గురైన పి	ారోషిమా	, నాగసాకి పట్టణాలు		
దేశానికి చెందినవి.					
23.రెండవ (ప్రపంచ యుద్ధానికి (ప్రధాన కారణంగా	•••••	•••••	ేపర్కొంటారు.		
24. ఆధునిక చైనా నిర్మాతగా		•			
25. "సారే జహాసే అచ్ఛా" గేయాన్ని	د	రచించార	ο.		
III. జతపరచంది.				5 x ½	$=2\frac{1}{2}$
26.రాజ్యాంగాన్ని ఆమోదించిన సంవత్సరం	()	a) 1953		
27.రాష్మాల పునర్ వ్యవస్దీకరణ సంఘం ఏర్పాటు	()	b) 1971		
28. క్విట్ ఇండియా	()	c) 1974		
29. గ్రీన్ఐపీస్ ఉద్యమం	()	d) 1969		
30. సమాచార హక్కు చట్టం	()	e) 1942		
			f) 1949		
			g) 2005		
			h) 2008		

మాదిరి పబ్లిక్ పరీక్షా (పశ్నా పత్రము – పేపర్ – 2 సమాధాన పత్రాల మూల్యాంకన సూచికలు

I. సంక్షిప్త సమాధాన ప్రశ్నలు. $5 \times 2 = 10$ 1వ ప్రశన్త : ఏవైనా నాలుగు కారణాలు వ్రాస్తే - 2 మా $(4 \times \frac{1}{2} = 2)$ 2వ ప్రశన్ల: ఐక్యరాజ్య సమితి ఏర్పాటు - 1 మా అభిప్రాయం - 1 మా 3వ (పశ్న: ఒక్కో జవాబుకు 1 మార్కు - 2 మా (2 ×1 = 2) - 2 మా (2 ×1 = 2) - 2 మా (4 × ½ = 2) 4వ ప్రశ్న: ఒక్కో జవాబుకు 1 మార్కు 5వ (పశ్న: నాలుగు అంశాలతో వివరణ – 1 మా 6వ (పశ్న: రాజకీయ అనిశ్చితి వివరణ - 1 మా అభిప్రాయం చెప్పడం 7వ ప్రశ్న: ఒక్కో జవాబుకు 1 మార్కు – 2 మా (2 \times 1 = 2) 8వ ప్రశ్న: న్యాయ సేవలు వివరణ - 2 మా II. లఘు సమాధాన ప్రశ్నలు. $4 \times 1 = 4$ 9వ ప్రశ్న: ఏవైనా రెండు మౌళిక ఆదర్శాలు – 1 మా (½ + ½) 10వ ప్రశ్న: ఏవేని 2 సూచికలు - 1 మా $(\frac{1}{2} + \frac{1}{2})$ - 1 మా $(\frac{1}{2} + \frac{1}{2})$ 11వ ప్రశ్న: 2 శిభిరాల పేర్లు 12వ ప్రశ్న: పటం చూచి జవాబు వ్రాయడం – 1 మా 1 మా (½ + ½) 13వ ప్రశ్న: అభిప్రాయం చెప్పడం _ 14వ ప్రశ్న: ఏవేని 2 మంచి లక్షణాలు చెప్పడం – 1 మా (½ + ½) III. వ్యాసరూప ప్రశ్నలు : $4 \times 4 = 16$ 15వ ప్రశ్న: ప్రపంచ యుద్దాల వివరణ – 1 మా - 3 మా కారణాలు చెప్పడం 16వ ప్రశ్న: మత ప్రాముఖ్యత గురించి 8 అంశాలు – 4 మా $(8 \times \frac{1}{2} = 4)$ 17వ ప్రశ్న: రసాయనిక ఆయుధాల వినియోగం – 1 మా

అభిప్రాయం చెప్పడం

18వ ప్రశ్న: 8 అంశాలు గల వ్యాసం

– 3 మా

- 4 మా (8 × $\frac{1}{2}$ = 4)

-2-

- $4 \text{ an} (8 \times \frac{1}{2} = 4)$

20వ (పశ్న:	పోలికలు చెప్పడం	-	2 మా
	భేదాలు చెప్పడం	-	2 మా
21వ ప్రశ్న:	జాతీయ భాష (పాధాన్యత	-	2 మా
	అభిప్రాయం చెప్పదం	-	2 మా
22వ (పశ్న:	8 అంశాలు	-	4 మా (8 × ½ = 4)

IV. పటనైపుణ్యాలు

 $5 \times 1 = 5$

ట్రపంచ పటంలో 5 అంశాలు గుర్తింపు - 5 మా

బహుళైచ్చిక (పశ్నలు :

19వ ప్రశ్న: 8 సూత్రాల వివరణ

- ••		
1వ ప్రశ్న	D	1⁄2 మా
2వ ప్రశ్న	D	1⁄2 మా
3వ (పశ్న	D	1⁄2 మా
4వ ప్రశ్న	B	1⁄2 మా
5వ (పశ్న	B	1⁄2 మా
6వ ప్రశ్న	D	1⁄2 మా
7వ ప్రశ్న	D	1⁄2 మా
8వ (పశ్న	С	1⁄2 మా
9వ ప్రశ్న	D	1⁄2 మా
10వ ప్రశ్న	С	1⁄2 మా
11వ ప్రశ్న	B	1⁄2 మా
12వ ప్రశ్న	D	1⁄2 మా
13వ ప్రశ్న	С	1⁄2 మా
14వ ప్రశ్న	B	1⁄2 మా
15వ ప్రశ్న	С	1⁄2 మా
16వ ప్రశ్న	D	1⁄2 మా
17వ ప్రశ్న	С	1⁄2 మా
18వ ప్రశ్న	С	1⁄2 మా
19వ ప్రశ్న	D	1⁄2 మా
20వ ప్రశ్న	С	1⁄2 మా

 $20 \times \frac{1}{2} = 10$

ఖాళీలు పూరించుట :

 $5 \times \frac{1}{2} = 2\frac{1}{2}$

21వ ప్రశ్న	-	ಗನ್ದಾಖ್
22వ ప్రశ్న	-	అమెరికా
23వ ప్రశ్న	-	హిట్లర్ పోలండ్ పై దాడి
24వ ప్రశ్న	-	సన్–యట్–సేన్
25వ (పశ్న	-	మహ్మద్ ఇక్బాల్

జతపరుచుము :

 $5 \times \frac{1}{2} = 2 \frac{1}{2}$

26వ (పశ్న	-	F
27వ (పశ్న	-	Α
28వ (పశ్న	-	Ε
29వ (పశ్న	-	В
30వ (పశ్న	-	G

SOCIAL STUDIES Class - X Model Unit Question Paper (English Medium)

MODEL UNIT QUESTION PAPER

Class : X

Sub: Social Studies

1. Academic Standards Weightage Table

S.No.	Academic Standard	Questions	Marks	%
1.	Conceptual			
	Understanding	9	10	40
2.	Reading the text,			
	understanding			
	and interpretation	2	$2^{1/2}$	10
3	Information skills	1	4	16
4	Reflection on contemporary			
	issues and questioning	3	$2^{1/_{2}}$	10
5	Mapping skills	1	4	16
6	Appreciation and Sensitivity	1	2	08
	Total	17	25	100

2. Questions Weightage Table

S.No.	Type of Questions	Questions	Marks	%
1.	Essay Type	3	12	48
2.	Short Answer	3	6	24
3.	Very Short Answer	3	3	12
4.	Multiple Choice	8	4	16
	Total	17	25	100

3. Content Weightage Table

S.No.	Content	Questions	Marks	%
1.	Climate of India	5	$7\frac{1}{2}$	30
2.	Indian Rivers and Water			
	Resources	5	41/2	18
3.	The World Between Wars	6	9	36
	(1900-1950) (Part- II)			
4.	Mapping Skills	1	4	16
	Total	17	25	100

4. Difficulty Level Weightage Table

S.No.	Difficulty Level	Questions	Marks	%
1.	Difficult Questions	4	4	16
2.	General Questions	6	14	56
3.	Easy Questions	7	7	28
	Total	17	25	100

MODEL UNIT QUESTION PAPER - BLUE PRINT

Class : X

Sub: Social Studies

		Academic Standards									ons	ions ks																
S.No.	Name of the Lesson			eptu stand			te	ng tl xt, tand				natio ills	n	00	ntem	tion npor es an	ary	Ma	ppir	ng sk	ills	and	d Ser	ciati nsitiv		Total Questions	tal Questior Total Marks	
		Ε	S	۷	0	Ε	S	V	0	Ε	S	V	0	Ε	S	V	0	Ε	S	۷	0	Ε	S	۷	0	To		
1	Climate of India		1 (2)		2 (½)				1 (½)	1 (4)																5	7½	30
2	Indian Rivers and Water Resources				2 (½)											1 (1)							1 (2)			5	4½	18
3	The World Between Wars (1900-1950) Part - II	1 (4)		1 (1)	2 (½)		1 (2)									1 (1)										6	9	36
4	Mapping Skills																	1 (4)								1	4	16
	Total Questions	1	1	1	6		1		1	1						2	1	1					1			17	25	100
	Total Marks	4	2	1	3		2		1⁄2	4						2	1/2	4					2				25	
	%		2	40			1	10			1	6			1	10			1	6	-		8	8			100	

MODEL UNIT QUESTION PAPAER CONTENT WISE ANALYSIS

S.No.	Lesson	Type of Ques.	Academic Stands.	Difficulty Level	Marks	Q.No.
1	Claimate of India	Short	C.U.	General	2	1
2	Indian Rivers	Short	A.S.	General	2	2
3	World Wars	Short	R.U.I.	Difficul	2	3
4	World Wars	Very Short	C.U.	General	1	4
5	World Wars	Very Short	R.C.Q.	General	1	5
6	Indian Rivers	Very Short	R.C.Q.	Difficul	1	6
7	World Wars	Eassy	C.U.	General	4	7
8	Claimate of India	Eassy	I.S.	Easy	4	8
9	Claimate of India	Eassy	M.S.	General	4	9
10	Claimate of India	Objective	C.U.	Difficul	1/2	10
11	Indian Rivers	Objective	C.U.	Eas∳	1/2	11
12	Claimate of India	Objective	R.U.I.	Easy	1/2	12
13	Indian Rivers	Objective	R.C.Q.	Difficul	1/2	13
14	Claimate of India	Objective	C.U.	Easy	1/2	14
15	World Wars	Objective	C.U.	Easy	1/2	15
16	Indian Rivers	Objective	C.U.	Easy	1/2	16
17	World Wars	Objective	C.U.	Easy	1/2	17

Model Unit Test Question Paper

Sub: Social Studies	Class : X
Time : 1 Hour	Marks : 25

Ι.	Answer the following question in four or five sentences.	3 x 2 = 6
••		

- 1. Do you think deforestation is harmful to the environment? Even if there is no forest in your locality what about the condition of trees?
- 2. Prepare a 'logo' to represent "water conservation".
- 3. Read the Given text to answer the question.

"Russian revolution gave the beginning of the great experiment of building a country without exploiters like feudal lords, kings or capitalists."

Express your views on government takeover of properties of feudal lords, capitalists after the Russian revolution.

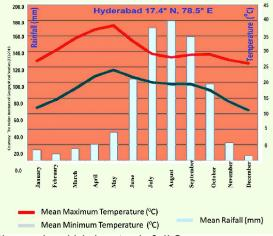
II. Answer the following questions in one or two sentences. $3 \times 1 = 3$

- 4. What does menimum guarentee prize mean? Why do formers expect such price?
- 5. Suggest certain programmes to show that women have equal rights along with men?
- 6. Is there any need to have restriction in usage of ground water? If so write any two reasons.

 $3 \times 4 = 12$

III. Answer the following in 10-15 sentences.

- 7. What does extreeme inflation mean ? Keeping in view of Jarmany incident what should a country do inorder to face inflation?
- 8. Observe the following climograph and answer the following questions.



- a) Which month received highest rainfall?
- b) Which months experience highest and lowest temperature?

- c) Why is the maximum amount of rainfall between June and October?
- d) Why is the temperature high between March and May?
- 9. Locate the following in outline map of India.
 - a) The state that first effected by South West monsoons.
 - b) Flow of Godavari river.
 - c) Allahabad
 - d) 82¹/₂⁰ East Longitudes

IV. Choose the correct answer.

- 10. Low pressure area means
 - (A) The area where the air gets heated up and goes up into air.
 - (B) The area where the air spreads over the entire area because of high temperature.

 $8 \times 1/2 = 4$

)

)

(

(

- (C) Arid region where no rainfall occurs.
- (D) The area that receives excessive rainfall.
- 11. Chambal, Sindh, Chetwa, Ken, Son rivers belongs to the following

river system.

- (A) Sindhu (Indus)
- (B) Brahmaputra
- (C) Ganga
- (D) Yamuna
- 12. "Tropical regions are close to Equator; Polar regions are close to poles".

which of the following regions have more temperature? ()

- (A) Polar regions
- (B) Regions closer to Equator
- (C) Temperate region
- (D) Regions farther to Equator
- 13. Only 5% water is utilized for domestic needs. Still it is scarce to large section of people. What is your opinion on this issue? ()

	(A)	Large amount of water consumption by industries		
	(B)	Wastage of water by human beings		
	(C)	Improper water management methods		
	(D)	All of the above		
14.	Rains	shadow region during south west monsoon region	()
	(A)	Delhi		
	(B)	Eastern part of Deccan plateau		
	(C)	Kashmir		
	(D)	Brahmaputra valley		
15.	Capita	alists believe in	()
	(A)	Rights of labour		
	(B)	Social justice to people		
	(C)	Profits - Individual properties		
	(D)	Distribution of properties with labour		
16.	Sando	por iron ore reserves are in the following river basin.	()
	(A)	Godavari		
	(B)	Sindhu (Indus)		
	(C)	Tungabhadra		
	(D)	Mahanadi		
17.	Enabl	ing act - 1933 in Germany lead to the following consequence.	()
	(A)	Independent Country		
	(B)	Colonial rule		
	(C)	Economic policy		

(D) Dictatorship rule

Model Unit Question Paper Indicators for Evaluation of Answer Sheet

I.	Ansv	wer the	e follov	ving in four or five	senten	3 x 2 = 6	
	1.		it defor instan	restation ces	1 M 1 M		
	2.	Designing of logo Caption			1 M 1 M		
	3.	Cons Oper	sequen nion	се	1 M 1 M		
II.	Ans	wer the	e follov	ving in one or two s	senten	ces.	3 x 1 = 3
	4.	Each	ı respo	nce / comment	$\frac{1}{2} + \frac{1}{2}$	¹⁄₂ = 1 M	
	5.	Anyt	two rea	ISONS	$\frac{1}{2} + \frac{1}{2}$	¹ / ₂ = 1 M	
	6.	Any t	two lim	its	$\frac{1}{2} + \frac{1}{2}$	¹ / ₂ = 1 M	
III.	Essa	ay Que	stions				4 x 3 = 12
	7.		iomic d 6 probl	epression ems	1 M 3 M	(6 x ¹ ⁄ ₂ = 3)	
	8.	Each	answe	er	1 M	(4 x 1 = 4)	
	9.	Мар	pointin	g each one	1 M	(4 x 1 = 4)	
IV.	Mult	iple ch	oice q	uestions.			8 x ½ = 4
		10.	А	¹∕₂ M			
		11.	С	¹∕₂ M			
		12.	В	½ M			
		13.	D	¹∕₂ M			
		14.	В	¹∕₂ M			
		15.	С	¹∕₂ M			
		16.	С	½ M			
		17.	D	½ M			

SOCIAL STUDIES Class - X Model Question Paper Paper - I (English Medium) (Geography & Economics)

MODEL QUESTION PAPER - Paper- I

Class : X

Sub: Social Studies

1. Academic Standards Weightage Table

S.No.	Academic Standard	Questions	Marks	%
1.	Conceptual			
	Understanding	23	31	40
2.	Reading the text,			
	understanding			
	and interpretation	3	8	10
3	Information skills	8	12	15
4	Reflection on contemporary			
	issues and questioning	9	8	10
5	Mapping skills	3	12	15
6	Appreciation and Sensitivity	8	8	10
	Total	54	79	100

2. Questions Weightage Table

S.No.	Type of Questions	Questions	Marks	%
1.	Essay Type	8	32	40
2.	Short Answer	8	16	20
3.	Very Short Answer	6	6	7.5
4.	Multiple Choice	30	15	19
5.	Map Pointing	2	10	12.5
	Total	54	79	100

3. Difficulty Level Weightage Table

S.No.	Difficulty Level	Questions	Marks	%
1.	Difficult Questions	9	15	20
2.	General Questions	27	40	50
3.	Easy Questions	18	24	30
	Total	54	79	100

4. Content Weightage Table

S.No.	Content	Questions	Marks	%
1.	India : Relief Features	6	7	8.90
2.	Climate of India	3	5	6.30
3.	Indian Rivers and Water	4	7	8.90
4.	The People	3	5	6.30
5.	People and Settlement	6	51/2	7.00
6.	People and Migration	6	6	7.60
7.	Ideas of Development	3	3	3.80
8.	Production and Employment	3	3	3.80
9.	Rampur: A village Economy	5	8	10.00
10.	Globalisation	4.	51/2	7.00
11.	Food Security	6	9	11.00
12.	Sustainable Development	. 3	5	6.30
13.	Mapping Skills	2	10	12.60
	Total	54	79	100

SSC MODEL QUESTION PAPER - PAPER-I - BLUE PRINT

Class : X

Sub: Social Studies

		Academic Standards													tions	ırks												
S.No.	Name of the Lesson			Conceptual understanding		R	Reading the text,			lr		natio ills	on			tion npor	-	Ma	appir	ng sk	ills			ciati nsiti		Total Questions	Total Marks	%
		E	S	V	0	Ε	S	V	0	Ε	S	V	0					Ε	S	V	0	E	S	V	0	Tota	Tot	
1	India : Relief Features	1 (4)			2 (½)							1 (1)					1 (½)								1 (½)	6	7	8.9
2	Claimate of India	1 (4)			1 (½)								1 (½)													3	5	6.3
3	Indian Rivers and Water		1 (2)		1 (1/2)								1 (½)	1 (4)												4	7	8.9
4	The People				1 (½)					1 (4)							1 (½)									3	5	6.3
5	People and Settlement			1 (1)	2 (½)		1 (2)					1 (1)					1 (½)									6	5½	7
6	People and Migration				1 (½)		1 (2)						1 (½)				1 (½)						1 (2)		1 (½)	6	6	7.6
	Mapping Skills																	1 (5)								1	5	6.3
7	Ideas of Development		1 (2)		1 (½)																				1 (½)	3	3	3.8
8	Production and Employment		1 (2)		1 (½)												1 (½)									3	3	3.8
9	Rampur : A Village Economy				1 (½)					1 (4)							1 (½)		1 (2)					1 (1)		5	8	10
10	Globalisation	1 (4)			1 (½)												1 (½)								1 (½)	4	5½	7
11	Food Security			1 (1)	1 (½)	1 (4)											1 (½)						1 (2)	1 (1)		6	9	11
12	Sustainable Development	1 (4)			1 (½)								1 (½)													3	5	6.3
	MappingSkills																	1 (5)								1	5	6.3
	Total Questions	4	3	2	14	1	2			2		2	4	1			8	2	1				2	2	4	54	79	100
	Total Marks	16	6	2	7	4	4			8		2	2	4			4	10	2				4	2	2		79	
	%		2	40	-			10	-		1	15			1	0	-		1	5	-		1	0				100

This Question paper contains 4 Printed Pages.

SOCIAL STUDIES, Paper-I

(English version) Parts A and B

Time : 2 ¹/₂ Hours]

[Maximum Marks : 50

Instructions :

- 1. Answer the questions under Part-A on a separate answer a book.
- 2. Write the answers to the questions under Part-B on the Question Paper itself and attach it to the answer book of Part-A.
- 3. Attach the given outline Map of the India with the answer book of Part-A.

Part - A

Time : 2 Hours

Marks : 35

SECTION - I $5 \ge 2 = 10$

Note : Answer ANY FIVE (5) Questions, choosing atleast TWO from each of the following Groups, A and B. Each question carries TWO marks.

GROUP - A

- Godavari is a Peninsular River which flows towards the East and merges into Bay of Bengal.
 Write about the features of such type of peninsular reivers.
- 2. "Growth of Urbanisation means not only the growth of opportunities and economical transactions to the urban people but also the growth of many problems."

Waht is your opinion about the conditions of urbanisation?

3. Read the following passage and answer.

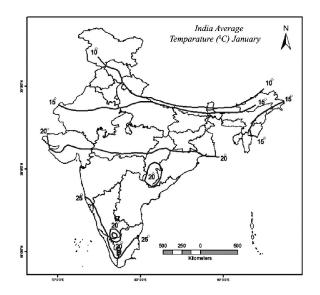
According to the census 2001, 30.7 crores of the people migrated to other places. Migrations are done by many reasons. The basic reason for migration of women is marriage and for men it is seeking employment as per the survey of the census. Dissatisfaction about the employment opportunities in their native village, expecting better education, losses carried out in business and famers, family disputes are the reasons for migrations of the people.

What consequences do you think would happen due to migration?

4. Suggest any four remedial measure to prevent the formation of Urban slums.

GROUP - B

- 5. Do the girls of Rural and Urban areas have similar goals? Why do they have different notions on the aspects of development ?
- 6. How is the service sector is different from the other sectors ? Explain with some examples.
- 7. What elements do you incorporate while preparing a pamphlet on food security to bring about awareness among the people of your locality?
- 8. Observe the map of India and answer the following questions



- A) Which states maintain an average temperature of 20°C in the month of January?
- B) Why do you think the temperature decreases as we move towards northern part of India?

SECTON - II

Note : Answer ANY FOUR (4) Questions of the following in one or two sentences each.Each question carries One marks.4 X 1 = 4

- 9. Why do certain places attract more settlements? Mention the reasons.
- 10. Write any two indicators used by Multi National Companies while selecting an industrial sight?
- 11. How many types of Ration Cards are there ? Write about them.
- 12. Write about the changes in agriculture and irrigation after providing Electricity keeping in view of Rampuram village ?
- 13. What is your opinion about the effects of globalization in your locality?
- 14. What are the benefits procured in your locality with the development of diary along with agriculture?

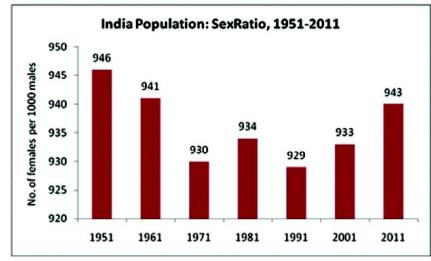
SECTION - III

Note : Answer ANY FOUR (4) Questions, choosing atleast TWO from each of the following Groups, A and B. Each question carries FOUR marks.

4 X 4 = 16

GROUP-A

- 15. What relief divisions should be observed to understand the Geographical features of India?
- 16. What is Global warming? What measures do you suggest to reduce the effect of global Warming?



17. Observe the graph given below and answer the questions.

- A) What does the above graph explains?
- B) In which year, the least sex ratio is recorded?
- C) How was the sex ratio calculated?
- D) How many times the female number is recorded more than 935?
- 18. In what unavoidable needs and circumstances you are purchasing water in your locality? What do you think would be the reasons for this?

GROUP-B

- 19. What are the reasons for imposing restrictions on International Trade and Investment by India? Why did India want to lift the restrictions now?
- 20. Supreme Court judgment on the "Ban on endosulphan stated that "usage of endosulphan is against to `Right to live " (according to schedule 21 of Indian Constitution) How do you say it is against 'R To Live'

Workers	Ploughi ng	Sowing	Weeding	Transpla nting	Harvesting	Winnow ing	Threshin g	Picking cotton
Male	214	197	215	-	164	168	152	-
Female	-	152	130	143	126	124	118	136

21. Read the table given below and answer the following questions.

A) What are the works done only by Male workers?

B) What are the works done only by Female workers?

C) In which works, the wages are different for male and female?

- D) What are the reasons for paying less wages to female workers than male workers?
- 22. What is the aim of providing Right to Food Security in our country? What are your suggestions for the effective implementation of food supply at subsidy rates through public distribution system?

SECTON - IV

Note : Mark the following places on the given Indian out-lined map. 1 X 5 = 5

23.

GROUP-A

- A) 1) Flowing area of River Krishna
 - 2) Anaimudi
 - 3) Lakshadweep
 - 4) Kanyakumari
 - 5) Western Ghats

(OR)

GROUP-B

- B) 1) Sircar Coast
 - 2) Meeting places of Eastern and Western Ghats
 - 3) Pulicot Lake
 - 4) Tropic of cancer
 - 5) Indira Point

This Question paper contains 4 Printed Pages.

SOCIAL STUDIES, Paper-I

(English version)

Parts A and B

Time : 2 ¹/₂ Hours]

Time : 30 minutes

Part - B

Note: 1. Answer all the questions.

- 2. Each question carries $\frac{1}{2}$ mark.
- 3. For questions from 1 to 20, answers are given under A, B, C and D. Candidate must use the CAPITAL LETTERS while answering the multiple choice questions.
- 4. Marks will not be awarded in case of any over-writing, re-writing or erased answers.

Note : Answer the following questions in the space provided and attach it to the main answer book of **Part -** A.

I. Choose the correct answer and write its letter in the brackets.

		20 ×½	= 10
1.	The longitude of Indian standard time is	()
	(A) 98º 27" East longitude		
	(B) 82º 30" East longitude		
	(C) 92º 30" East longitude		
	(D) 72º 30" East longitude		
2.	Which is the extreme difference between Chennai and Delhi	()
	(A) Difference between Day and Night		
	(B) Day and Night temperatures		
	(C) Speed of the winds		
	(D) Direction of winds		
3.	River Krishna and Godavari flows towards East. The reason is	()
	(A) Their origin is in western Ghats		
	(B) Deccan Plataue is slanting towards west		
	(C) Bay of Bengal is located in the east.		
	(D) Their origin is nearer to the sea.		

[Maximum Marks : 50

Marks:15

	- 2 -		
4.	In which year the first census was held	()
	(A) 1972		
	(B) 1881		
	(C) 1771		
	(D) 1901		
5.	Gannavaram airport is nearer to	()
	(A) Kurnool		
	(B) Nellore		
	(C) Gannavaram		
	(D) Vijayanagaram		
6.	What is the reason for non availability of jobs easily in urban areas	()
	(A) Lack of introducers		
	(B) Heavy competition		
	(C) Lack of required skills		
	(D) lack of belief in new people		
7.	Which of the following surveys declared that malnutrition is a major p	oroblen	n in
	Indian	()
	(A) National Institute of Nutrition (NIN)		
	(B) Food Corporation of India (FCI)		
	(C) Integrated Child Development Society (ICDS)		
	(D) Public Distribution System (PDS)		
8.	Gross domestic product in an economic system in one year is calculate	d by ()
	(A) Final goods and services		
	(B) All Intermediate goods and services		
	(C) All Intermediate and final goods		
	(D) All the goods and services from foreign countries		
9.	Which of these is not the factor of production	()
	(A) Land		
	(B) Labour		
	(C) Transportation		
	(D) Capital		
10	Which of the organisation monitors the liberalised policies of		
	international trade	()
	(A) U.N.O.		
	(B) W.T.O.		
	(C) W.H.O.		
	(D) I.L.O.		

- 3 -		
11. One of the following places faced a severe drought during 1943	3-45. ()
(A) Punjab		
(B) Gujarath		
(C) Kerala		
(D) Bengal		
12. Chipko movement was started in the river side of	()
(A) Tapti		
(B) Damodar		
(C) Narmada		
(D) Mahanadi		
13. Migrations are commonly occur from	()
(A) Urban to rural		
(B) Rural to rural		
(C) Rural to urban		
(D) Urban to urban		
14. The main reason of increasing slum areas	()
(A) Migrations of people to urban areas		
(B) Non availability of clean areas		
(C) Lack of awareness of sanitation in the migrants from rural area		
(D) Unplanned development of habitations.		
15. The main benefit of Mid-Day-Meal Programme implemention is	()
(1) Increase in the percentage of children attendance		
(2) Increase in the quality of learning and achievement of competencie	es	
(3) Children get nutritional food		
(4) Increase in the economical status of parents		
(A) 3 and 1 (B) 1 and 2 (C) 1 and 4 (D) 3 and 4	4	
16. Mineral resources and favourable climatic conditions comes ur	nder this	
type of investment	()
(A) Natural investment		
(B) Synthetic investment		
(C) Private investment		
(D) Public investment.		
17. The following mountain range is the natural safe guard for our	country ()
(A) Aravalies		
(B) Vindhya Satpuras		
(C) Himalayas		
(D) Western Ghats		

18. Due to the emergence of new Tela	ang	gana state	e, Andhra Pradesh state le	ost	
the common boundary with				()
(A) Odisha					
(B) Maharashtra					
(C) Karnataka					
(D) Tamilnadu					
19. The density of population of a sta	ite	is calcula	ted on the basis of	()
(1) Area of the State					
(2) Population					
(3) Natural Resources					
(4) Per captia income					
(A) 1 and 2 (B) 2 and 3		(C) 3	and 4 (D) 1 and 4	ŀ	
20. The main advantage of arrival of I	Mu	lti Nationa	al Companies is	()
(A) Employment opportunities for the				,	,
	•		th the Covernment		
(B) Multi National Companies share t		•			
(C) Transportation facilities will be De		-			
(D) Costly goods available at lower p	oric	es			
II. Fill in the blanks.				5 x ½	= 2 ½
21. South West monsoons begin in			state in our country.		
22. Lakshadweep are formed by		· · · · · · · · · · · · · · · · · · ·			
23. As per 2001 census		_state has	lowest density of populatio	n.	
24. Expanded form of SEZ is		······································			
25. The longest river in peninsular India	is_				
III. Match the following by writing the lo	ette	er of the co	prrect answer in the bracke	ets cho	osing
from the Group - B.				5 x ½	= 2 ½
Group - A			Group - B		
26. Nuclear Power Plant	()	a) Aquaculture		
27. Work related to unorganized sector	()	b) Agriculture and diary		
28. Green Revoluation	()	c) Indian Food reserves		
29. Rural Economic System	()	d) Tiruvanthapuram		
30. Buffer stock	()	e) Kudankullam		
			f) Tunikaku collection		
			g) Wheat		
			h) Savings in Bank		
		21			

SOCIAL STUDIES Class - X Model Question Paper Paper - II (English Medium) (History & Political Life)

MODEL QUESTION PAPER - Paper- II

Class : X

Sub: Social Studies

1. Academic Standards Weightage Table

S.No.	Academic Standard	Questions	Marks	%
1.	Conceptual			
	Understanding	22	31	40
2.	Reading the text,			
	understanding			
	and interpretation	3	8	10
3	Information skills	7	11	14
4	Reflection on contemporary			
	issues and questioning	9	8	10
5	Mapping skills	5	13	16
6	Appreciation and Sensitivity	8	8	10
	Total	54	79	100

2. Questions Weightage Table

S.No.	Type of Questions	Questions	Marks	%
1.	Essay Type	8	32	40
2.	Short Answer	8	16	20
3.	Very Short Answer	6	6	7.5
4.	Multiple Choice	30	15	19
5.	Map Pointing	2	10	12.5
	Total	54	79	100

3. Difficulty Level Weightage Table

S.No.	Difficulty Level	Questions	Marks	%
1.	Difficult Questions	9	15	20
2.	General Questions	27	40	50
3.	Easy Questions	18	24	30
	Total	54	79	100

4. Content Weightage Table

S.No.	Content	Questions	Marks	%
1.	The World Between Wars-1	4	6	7.60
2.	The World Between Wars-2	5	4	5.10
3.	National Liberation Move	7	12	15.00
4.	National Movement in India	4	6	7.60
5.	Post-war World and India	6	6½	8.20
6.	The Making of Indepen	4	6½	8.20
7.	Independent Indian	6	5	6.30
8.	Emerging Political Trends	5	9	11.00
9.	Social Movements in Our	6	10	13.00
10.	Citizends and the Govts.	5	4	5.10
11.	Mapping Skills	2	10	12.60
	Total	54	79	100

SSC MODEL QUESTION PAPER - PAPER-II - BLUE PRINT

Class : X

Sub: Social Studies

											Ac	adeı	mic	Stan	darc	ds										tions	rks	
S.No.	Name of the Lesson			eptu				ing tl		In		natio	n			tion		Ma	ppir	ng sk	ills			ciati		Total Questions	Total Marks	%
		UN E	aers S	tanc V		te E		nterr V	ore O	Ε	sk S	V V	0	E	S	npor V	ary 0	Ε	S	V	0	an E	a se S	nsitiv V	/ity O	Total	Tota	
1	The World Between Wars - 1	1 (4)			1 (½)							1 (1)					1 (½)									4	6	7.6
2	The World Between Wars - 2				2 (½)						1 (2)						1 (½)								1 (½)	5	4	5.1
3	National Liberation Movements.		1 (2)		1 (½)					1 (4)			1 (½)	1 (4)			1 (½)								1 (½)	7	12	15
4	National Movement in India	1 (4)			1 (½)												1 (½)							1 (1)		4	6	7.6
5	Post- War World and India			1 (1)	1 (½)		1 (2)										1 (½)		1 (2)						1 (½)	6	6½	8.2
	Mapping Skills																									1	5	6.3
6	The Making of Independent	1 (4)		1 (1)	1 (½)							1 (1)														4	6½	8.2
7	Independent India		1 (2)	1 (1)	2 (½)												1 (½)								1 (½)	6	5	6.3
8	Emerging Political Trends				1 (½)	1 (4)	1 (2)				1 (2)														1 (½)	5	9	11
9	Social Movements in our Times	1 (4)			1 (½)												1 (½)				1 (½)	1 (4)			1 (½)	6	10	13
10	Citizens and the Governments		1 (2)		1 (½)								1 (½)				1 (½)				1 (½)					5	4	5.1
	Mapping Skills																	1 (5)								1	5	6.3
	Total Questions	4	3	3	12	1	2			1	2	2	2	1			8	2	1		2	1		1	6	54	79	100
	Total Marks	16	6	3	6	4	4			4	4	2	1	4			4	10	2		1	4		1	3		79	
	%		2	10				10			1	4			1	0			1	6			1	10			100	

29

This Question paper contains 4 Printed Pages.

SOCIAL STUDIES, Paper-II

(English version)

Parts A and B

Instructions :

Time : 2 ¹/₂ Hours]

- Answer the questions under Part-A on a separate answer a book. 1.
- 2. Write the answers to the questions under Part-B on the Question Paper itself and attach it to the answer book of Part-A.
- 3. Attach the given outline Map of the World with the answer book of Part-A.

Part - A

Time : 2 Hours

SECTION - I $5 \ge 2 = 10$

Note : Answer ANY FIVE (5) Questions, choosing atleast TWO from each of the following Groups,

A and B. Each question carries TWO marks.

- What aspects do you think are the reasons forr young Chinese fight against old traditional practices 1 and foreign powers
- 2. Read the following paragraph and answer the question.

The principle Allied countries like Britain, France, USA, USSR and China drafted a charter for the formation of the UNO even the war drew to an end. The charter not only emphasised the need to preserve peace and prevent wars, but also the need to ensure human rights, democracy and eradication of poverty and hunger for all people in the world.

Analyse the consequences or conditions which lead to the establishment of United Nations Timeline Organization?

3. Observe the given timeline chart and answer the following questions.

a) Which incidents lead to the II world war?

b) What were the main incidents occurred in 1941 of the World history?

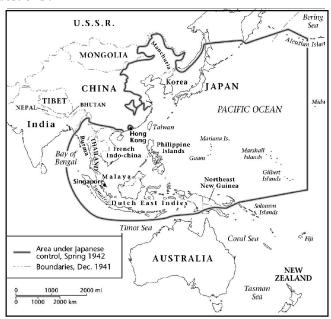


Marks: 35

[Maximum Marks : 50

GROUP - A

- 4. Observe the following map and answer the questions.
 - a) Name any two countries which were not under control of Japan ?
 - b) Name any two regions laid to the west side of Japan which were under control of Japan ?





- 5. Write about the State reorganisation committee ? What are the benefits obtained from that?
- 6. Read the following paragraph and answer the question.

A number of national and regional parties have to come together to form Government at the centre . While this enabled the central Government to become more sensitive to multiple view points in politics and policy matters, it is also caused instability.

"Coalition governments are responsible for the political instability" - write your comment.

7. Read the given data to answer the questions.

Governing Parties JD; DMK; AGP; TDP ; Jammu & Kashmir National Conference (JKNC)	Governing Front 1996-1998 JKNC ; TDP; TMC; CPI; AGP; DMK; MGP; Samajwadi Party	National Democratic Alliance 1998-2004 JDU; SAD; AIADMK, JKNC; Trinamool Congress; Biju Janata Dal ; Shiva Sena ;
Supporting Parties	Supporting Parties	Supporting Parties
CPM; CPI, BJP	CPM	TDP

Coalition Governments and some political parties from 1980's

- a) The party that participated in the Governments of National Front, United Front and supported the National Democratic Alliance government from outside is ?
- b) The party that participated in the above three governments is?

- 3 -
- 8. Rangaiah is a poor former who wanted to protect his land from encroachment. What sort of free legal services are available in our country for the poor people like Rangaiah?

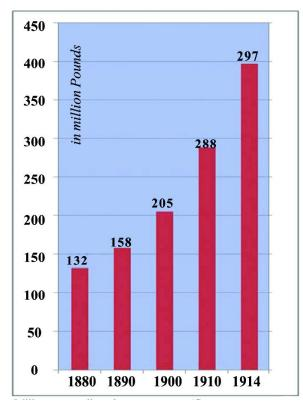
SECTON - II

Note : Answer ANY FOUR (4) Questions of the following in one or two sentences each.

Each question carries One marks.

 $4 \ge 1 = 4$

- 9. Liberty is a boon given by our constitution. Write about such kind ideals which were incorporated in the preamble of Indian constitution?"
- 10. Any nation in the world can undergo development only when it maintain proper relations with other countries? Do you agree? If so explain the foreign policies of our country to maintain proper relations?
- 11. What are the two ideological, political camps emerged after world war II?
- 12. Observe the following bar diagram which shows Military expenditure of the power blocks during 1880-1910.



What changes do you observe in the military expenditure of the power blocks for the last 30 years?

 In the 16th General elections of Loksabha Bharathiya Janata Party has secured 282 seats, Indian National Congress 44, Siva Sena 18, Telugu Desam 16".

Which party has a chance to form the government? Why?

14. What were the paths adopted by Mahatma Gandhi and Subash Chandra Bose during Indian Freedom Movement?

SECTON - III

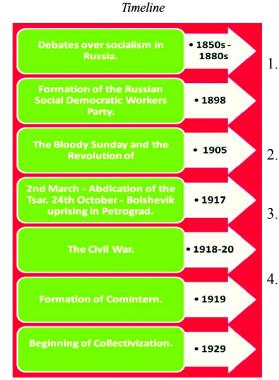
Note : Answer ANY FOUR (4) Questions, choosing atleast TWO from each of the following Groups,

A and B. Each question carries FOUR marks.

4 x 4 =16

GROUP-A

- 15. Write about the main causes which are responsible for the two world wars?
- 16. "Religion has been playing a prominent role since the partition of India" Write your evidences.
- 17. Do you think Hitler wanted to target jewes as the enemies of Germany. Why?
- 18. Observe the following time line chart and answer the questions.



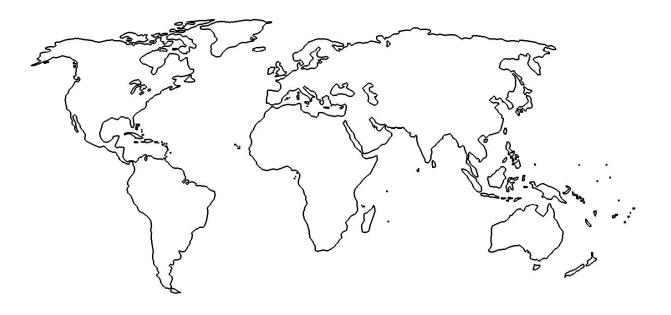
- What is the reason behind the formation of Russian Democratic Labour Party
- Why did the name 'Blood shedded sunday' come after?
- What were the results of civil war?
- Under whose leadership did bolshivics fight in the above incidents.



- 19. What is meant by Federal State? What Federal characteristics of American constitution can be identified with Indian constitution?
- 20. Write about the similarities between the movement of blacks in USA and Miera Paibi movement.
- 21. Do you think that formation of linguistic states has reduced the priority of National Language. Support your opinion.
- 22. What are the core concepts do you incorporate in making a poster on 'the basic elements of social movements?

SECTON - IV

23. Locate the following places on the given out-line map of World . $5 \ge 1 = 5$



a) 1. Britain	2. China	3. Vietnam	4. Japan	5. New York
		(0	PR)	
b) 1. France	2. Germany	3. Cuba	4. America	5. India

This Question paper contains 4 Printed Pages.

SOCIAL STUDIES, Paper-II

(English version)

Parts A and B

Time : 2 1/2 Hours]

Time : 30 minutes

Part - B

Note: 1. Answer all the questions.

- 2. Each question carries ¹/₂ mark.
- 3. For questions from 1 to 20, answers are given under A, B, C and D. Candidate must use the CAPITAL LETTERS while answering the multiple choice questions.
- 4. Marks will **not** be awarded in case of any over-writing, re-writing or erased answers.

Note : Answer the following questions in the space provided and attach it to the main answer book of Part - A.

Ι.	Choose the correct answer and write its letter in the brackets.	20 × ½ =	10
1.	The permanent member countries of UNO are	()
	(A) France, England, Germany, China, Russia		
	(B) China, Russia, France, England, Italy		
	(C) China, Russia, France, England, Holland		
	(D) France, China, USA, England, Russia		
2.	If a nation behaves aggressively with the other country, the second country should	()
	(A) Also behave agressively.		
	(B) Show attitude of give and take		
	(C) Increase weapons and army.		
	(D) Try to solve the issue with political bilateral discussions		
3.	In modern times "Women should not be confined themselves only to the family	responsibilit	ties",
	because	()
	(A) Half of the population in the society are women.		
	(B) Women have equal rights along with men.		
	(C) Women should also participate in social development.		
	(D) Women have immense patience		
4.	Which of the following activities of Hitler do you appreciate	()
	(A) Declaration of establishment of racial superiority.		
	(B) Best oration that moves and attracts people		
	(C) Arresting political rivals.		
	(D) War with neighbouring countries.		

34

[Maximum Marks : 50

Marks :15

(

)

)

- 5. Arrange the incidents in suitable timeline
 - 1) Death of Sun-Yet-Sen
 - 2) Independence of Nigeria
 - 3) Conducting long march by Mao
 - 4) Formation of Communist party in Vietnam
 - (A) 1, 2, 3, 4
 - (B) 1, 4, 3, 2
 - (C) 2, 3, 4, 1
 - (D) 3, 4, 2, 1
- 6. Vietnam a smallest country had revolted against America which is the powerful country in the World.
 The main reason behind this is
 - (A) The fighting stuff of Vietnam peasants.
 - (B) American's underestimated the power of Vietnam
 - (C) Protests against Vietnam in America
 - (D) Nationalism, patriotism among the people of Vietnam

7.	Oil resources in Nigeria are concentrated in south west region. Eebos claim large		
	share of petroleum profits. What is the suitable solution for this	()
	(A) Oil profits should go to Multinational Companies.		
	(B) More profits should go to the people of the same region.		
	(C) Natural resources of a region should be used for the development of the same region.		
	(D) Natural resources are the nation's wealth show it should belong to the entire Nation.		
8.	Mahatma Gandhi is recognised as the prominent person of 20th century, because	()
	(A) He led civil disobedience movement		
	(B) He led Quit India Movement		
	(C) Organized the world famous Freedom movement on the principles of non violence, Sat	yagraha	L
	(D) Imprisoned many times during freedom movement.		
9.	"Special powers to the permanent member countries of UNO is undemocratic" because	()
	(A) It is impossible to establish world peace with these nations.		
	(B) Existence of democratic countries depend on the decisions of these nations.		
	(C) They influence on the UNO to accept their decisions.		
	(D) Above all		

- 10. The suitable concept for the 'pamphlet on world peace' is (
 - (A) Eradication of Malaria
 - (B) Eradication of Poverty
 - (C) Settling the disputes by peaceful negotiations.
 - (D) Ban on trafficking of women and children.

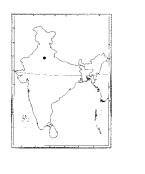
			- 3 -			
11.	"Anti Hindi Agitat	ions" were taken u	ıp by this party.		()
	(A) All India Drav	ida Munnetra Kaja	agam			
	(B) Dravida Munn	netra Kajagam				
	(C) Janasangh					
	(D) Socialist Party	7				
12.	Conducting election	ons for every five y	ears results in		()
	(A) Wastage of tin	ne of the Public				
	(B) More expendit	ture on elections				
	(C) Concentration	ofpower in single	e hand			
	(D) No scope for t	the concentration	of power in single perso	on.		
13.	Which of the follow	wing slogan does r	not relate to the Right to	Vote.	()
	(A) Right to vote i	is the most powerf	ùl weapon of voter.			
	(B) Vote for corru	pt person - damag	e to the nation			
	(C) Vote for note					
	(D) Don't get brit	be - cost your vote	e freely			
14.	Which of the follow	wing is not a key c	oncept of present socia	l movements.	()
	(A) Justice					
	(B) Family plannin	g				
	(C) Human rights					
	(D) Democracy					
15.	The agitation led b	y the women of D	ubagunta		()
	(A) Agitation of "	Narmada bachaav	0"			
	(B) Miera paibe m	ovement				
	(C) Anti arrack mo	ovement				
	(D) Protest against	t thermal electricity	у.			
16.	Which of the follow	wing is the principl	e of Civil rights moveme	ents	()
	(A) Discrimination	n against caste and	creed.			
	(B) Equal rights					
	(C) Freedom of ex	pression				
	(D) A and B					
17.	Responsible perso	n for Right to Info	rmation Act.		()
	1) Central Commis	ssioner of Informa	tion			
	2) State Commissi	oner of Informatio	n			
	3) Electoral Office	er				
	4) Mayor					
	(A) 2, 4	(B) 1, 3	(C) 1, 2	(D) 2, 3		

- 18. The dot given in the map represents
 - (A) Mumbai
 - (B) Kolkata
 - (C) Delhi
 - (D) Hyderabad
- 19. Which of the following is not incorporated in Lokadalat
 - (A) No court fee
 - (B) Fast prosecution
 - (C) Direct interaction with judge
 - (D) Accepting the judgment of panchayat
- 20. The reason for the recognition of Chipko movement as an environmental movement. ()
 - (A) Protection of forests
 - (B) Protection of natural resources
 - (C) Prevention of river pollution
 - (D) Plantation

II. Fill in the blanks with suitable words.

- 21. Nazis formed ______ as Secret police army.
- 22. During second World War Hiroshima and Nagasaki were attacked with nuclear bombs. These cities are belongs to ______ country.
- 23. According to history ______ is the Immediate cause for II World War.
- 24. The Architect of Modern China is _____
- 25. The author of "Sare Jahase accha"
- III. Match the following by writing the letter of the correct answer in the brackets choosing from the Group B. $5 \ge 1/2 = 2/2$

Group - A			Group - B
26. Constitution was adopted in	()	a) 1953
27. Formation of State reorganizing Committee	()	b) 1971
28. Quit India Movement	()	c) 1974
29. Green peace movement	()	d) 1969
30. Right to information Act	()	e) 1942
			f) 1949
			g) 2005



)

)

(

(

 $5 \text{ x} \frac{1}{2} = \frac{21}{2}$